

Terre de passions

+1
24 villages
du Périgord

DÉTOURS
en France

CHARENTE
16

DORDOGNE
24

←
Bordeaux

■ Villages répertoriés dans le guide

■ Autres points d'intérêt

1 Abbaye Notre-Dame de Bonne-Espérance

2 Usines à chaux

3 Abbaye de Chancelade

4 Vésunna site-musée gallo-romain

5 Vergtaventures

6 Site archéologique

7 Maison des vins

8 Musée du tabac

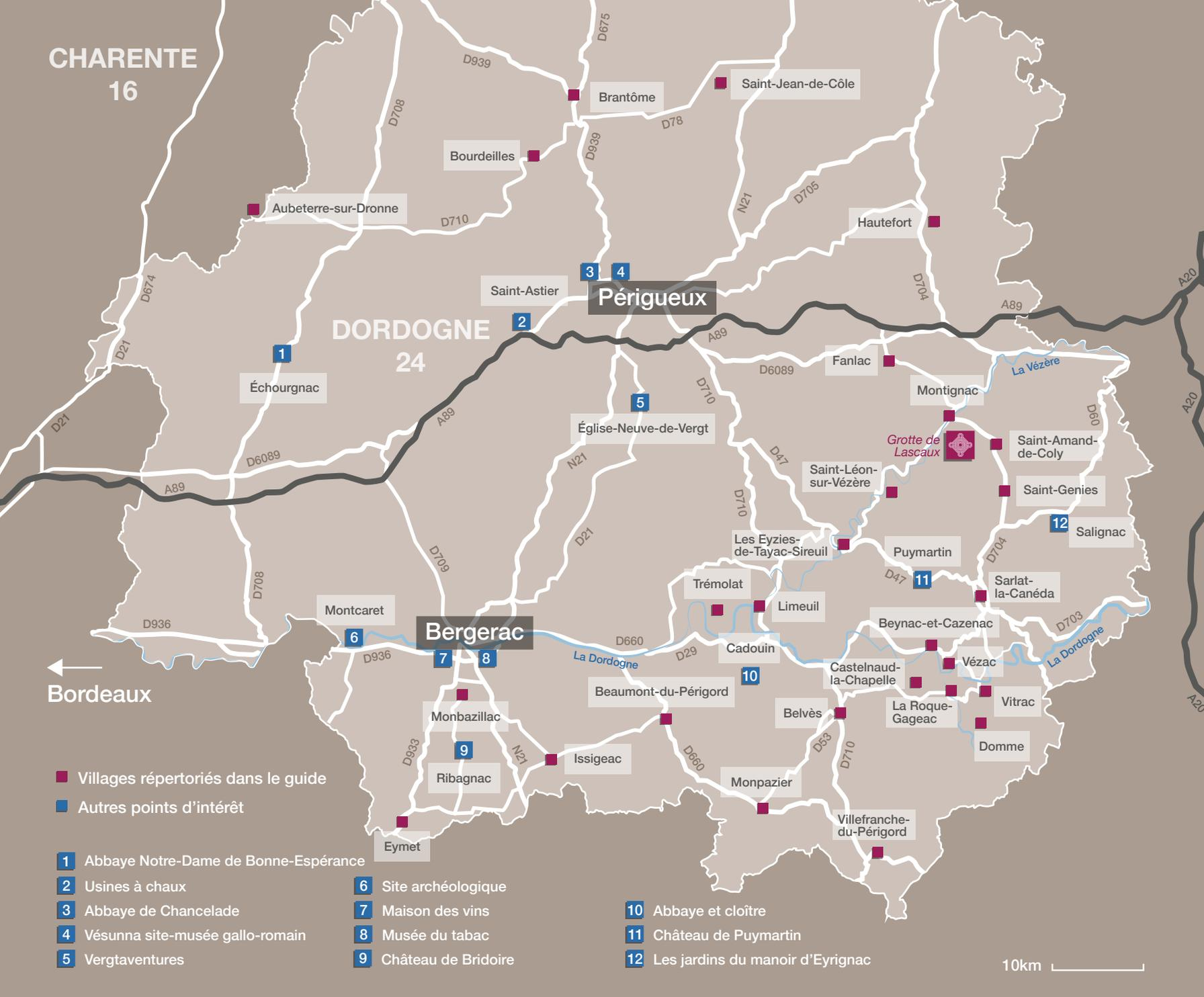
9 Château de Bridoire

10 Abbaye et cloître

11 Château de Puymartin

12 Les jardins du manoir d'Eyrignac

10km 



Connaissez-vous le Périgord ?

Le Périgord est vert, blanc, pourpre,
noir... et il est bleu le long de la douce
Dordogne. Traversé par l'Homme
et sa préhistoire, il est plein de grottes,
de gouffres, de châteaux, de cités
et de bastides médiévales. Jacquou
le Croquant et Cyrano y vivent encore...
et il est plein de trésors aux saveurs
innombrables. C'est une terre
de passions, des amoureux de la vie...
Le pays du Bonheur.



Philippe Boujut,

Président Crédit Agricole Charente-Périgord

Laurent Martin,

Directeur Général Crédit Agricole Charente-Périgord

Terre de passions

24⁺¹ villages
du Périgord

DÉTOURS
en France

SOMMAIRE



P.47


© Bertrand Rieger

- | | | | |
|----|----------------------------|-----|-----------------------------|
| 9 | AUBETERRE-SUR-DRONNE | 65 | FANLAC |
| 15 | BEAUMONT-DU-PÉRIGORD | 69 | HAUTEFORT |
| 21 | BELVÈS | 75 | ISSIGEAC |
| 27 | BEYNAC-ET-CAZENAC ET VÉZAC | 81 | LA ROQUE-GAGEAC |
| 33 | BOURDEILLES | 87 | LES EYZIES-DE-TAYAC-SIREUIL |
| 39 | BRANTÔME | 95 | LIMEUIL |
| 47 | CASTELNAUD-LA-CHAPELLE | 101 | MONBAZILLAC |
| 53 | DOMME ET VITRAC | 107 | MONPAZIER ET BIRON |
| 59 | EYMET | 113 | MONTIGNAC |



© Jean-Marc Barrère

P.21



© Bertrand Fléger

P.113



© Jean-Marc Barrère

P.81

- 121 SAINT-AMAND-DE-COLY
- 127 SAINT-GENIÈS
- 131 SAINT-JEAN-DE-CÔLE
- 137 SAINT-LÉON-SUR-VÈZÈRE
- 143 SARIAT-LA-CANÉDA
- 151 TRÉMOLAT
- 155 VILLEFRANCHE-DU-PÉRIGORD



Village historique



Randonnée



Point de vue



Balade à vélo



Activités nautiques



Montgolfière



Jardins



Fauconnerie



Musée de la guerre



Produits issus du
canard et de l'oie



Cèpes



Châtaigne



Préhistoire



Bonnes tables



Dégustation de vins

◆ POUR LES AMOUREUX DE CHÂTEAUX

Bridoire, de jour comme de nuit

© Titia Carrizosa-Jasick



CHÂTEAU DE BRIDOIRE
24240 Ribagnac
Du 26 mars au 2 novembre
Tél. : 06 06 42 58 59
www.chateaubridoire.com
Voir Monbazillac page 101

Au cœur du vignoble de Monbazillac, le château de Bridoire est le monument historique privé le plus visité du Bergeracois. Vous y découvrirez plus de cent jeux historiques fidèlement reconstitués à l'intérieur et à l'extérieur. Il est aussi le théâtre de soirées inoubliables les jeudis et samedis soir du 16 juillet au 22 août, quand la visite se fait à la chandelle. Animations équestres, dégustations de vins, chants, fêtes costumées concourent à une ambiance éclectique.

Chez Joséphine Baker

CHÂTEAU DES MILANDES
24250 Castelnaud-la-Chapelle
Du 26 mars au 13 novembre
Tél. : 05 53 59 31 21
www.milandes.com
Voir page 47



© Bertrand Riegler

Le château des Milandes est à jamais marqué par la personnalité de Joséphine Baker. Il retrace le parcours de la vedette de music-hall avec ses statues de cire du musée Grévin, ses meubles, ses objets mythiques tels que sa véritable ceinture de bananes et ses vêtements de grands couturiers. Le château fait l'objet depuis dix ans d'une vaste campagne de restauration.

À ne pas manquer : la visite des jardins et le spectacle de rapaces.

Puymartin, hanté par la Dame Blanche

© Bertrand Riegler



CHÂTEAU DE PUYMARTIN
24200 Sarlat-la-Canéda
D'avril à novembre
Tél. : 05 53 59 29 97
www.chateau-puymartin.com
Voir page 143

Sur la route des châteaux entre Sarlat et les Eyzies, les fières tours crénelées du château de Puymartin attirent le regard. Une bâtisse célèbre pour sa belle Dame Blanche, morte au XVI^e siècle et dont le fantôme hanterait toujours le château... aux dires des habitants du village.

◆ ENVIE DE JARDINS ?



LES JARDINS D'EYRIGNAC

24590 Salignac

Du 1^{er} au 30 avril : 10h-19h ;
du 1^{er} mai au 30 sept. : 9h30 -19h.

Tél. : 05 53 28 99 71
www.eyrignac.com

© Valérie Hubert-Cassaint

Marqueyssac, le romantisme fait jardin

Laissez-vous séduire par ces six kilomètres de promenades ombragées, bordées de 150 000 buis centenaires taillés à la main, et agrémentées de belvédères, de rocailles et de cascades. Les soirées aux chandelles organisées dans ces Jardins de Marqueyssac tous les jeudis de juillet et août vous feront vivre un pur moment de romantisme...

LES JARDINS SUSPENDUS DE MARQUEYSSAC

24220 Vézac

Tél. : 05 53 31 36 36

www.marqueyssac.com

Voir page 27

© Bertrand Rioger



© Philippe Roy

LES JARDINS PANORAMIQUES DE LIMEUIL

Place des Fossées, 24510 Limeuil

Tél. : 05 53 73 26 13

www.jardins-panoramiques-limeuil.com

Voir page 95

Limeuil, un double attrait

À la confluence de la Dordogne et de la Vézère, adossés aux falaises, les Jardins de Limeuil invitent à une immersion dans la nature et l'art. Si vous êtes accompagnés de vos enfants, tournez-vous vers les jardins des couleurs, des sorcières ou des insectes. Esthétiques et pédagogiques, ces Jardins satisferont grands et petits.

◆ À FAIRE AVEC LES PETITS

VERGTAVENTURES

Les Molles
24380 Église-Neuve-de-Vergt
Vacances scolaires : tous les jours 9h-20h ;
sinon mercredi et week-end 14h-18h
Tél. : 07 51 61 56 20
www.vergtaventures.fr



© Laurent Lamy

Comme un chevalier du Moyen Âge

Si l'univers héroïque des chevaliers et des princesses captive vos enfants, visitez avec eux le château fort de Castelnaud, entièrement consacré à l'art de la guerre au Moyen Âge. Des ateliers pédagogiques leur feront découvrir les blasons, l'architecture militaire au Moyen Âge, les armes et armures médiévales, l'art de la calligraphie, les secrets des bâtisseurs ou la cuisine au Moyen Âge.

MUSÉE DE LA GUERRE AU MOYEN ÂGE

24250 Castelnaud-la-Chapelle
Ouvert toute l'année
Ateliers de septembre à mi-juin
Tél. : 05 53 31 30 00
www.castelnaud.com

Voir page 47



© Thib Camzroy-Jasick

Grottes et dinosaures au Conquil

À 10 km des grottes de Lascaux, Le Conquil est un site qui fait vivre la préhistoire autrement. Vous pourrez y visiter les abris-sous-roche (sites troglodytiques) où dormaient nos ancêtres et déambuler à travers le parc de dinosaures. Taille de silex, allumage du feu, art pariétal, parure... Une animation par jour est proposée en été.

LE CONQUIL

24290 Saint-Léon-sur-Vézère
De fin mars à la Toussaint
Tél. : 05 53 51 29 03
www.leconquil.fr

Voir page 137



© Le Conquil



AUBETERRE- SUR-DRONNE

Aux portes de la Dordogne, Aubeterre est administrativement rattaché à la Charente, certes. Mais architecturalement, culturellement et gastronomiquement, il est enraciné dans le Périgord. Il mérite à ce titre sa place dans ce guide et votre visite.






© Jean-Marc Barrière

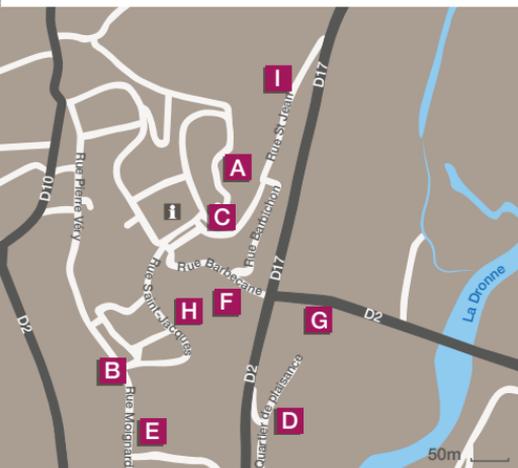
Une douceur de vivre toute méridionale

Accroché aux flancs d'une falaise, Aubeterre déroule ses ruelles pentues jusqu'au bord de la Dronne. Le village est riche de nombreux édifices religieux qui témoignent de son passé de ville-étape sur la route de Saint-Jacques-de-Compostelle. Parmi eux, deux monuments historiques majeurs : l'église monolithe Saint-Jean **A** et la collégiale Saint-Jacques **B** attirent chaque année de nombreux touristes. Mais Aubeterre a d'autres atouts : de nombreux commerces et boutiques d'artisans animent son centre, et l'été venu, il fait bon se rafraîchir sur la place Trarieux **C** aux terrasses des cafés (*ci-dessus*). En contrebas du village et en bordure du camping municipal, une plage de sable fin et les eaux claires de la Dronne invitent au farniente et aux jeux d'eau (*ci-dessous*). À proximité, on peut découvrir en canoë le cours sinueux de la rivière.



© Jean-Marc Barrière

L'église Saint-Jacques, merveille d'art roman, était une halte sur la route du pèlerinage de Saint-Jacques-de-Compostelle. Détruite pendant la guerre de Cent Ans, elle a connu plusieurs cycles de restauration. Approchez-vous pour admirer chimères et gargouilles en parfait état.



De la surprise dans les saveurs

Au Cochon prier **D**, dégustez une cuisine généreuse aux saveurs teintées d'Alsace où le chef fit ses études (salade d'oreilles de cochon, croustillants pieds de cochon, jarrets de porc à la bière brune...). À l'Hôtel du Périgord **E** (*ci-contre*), installé dans une ancienne longère, l'ambiance est plus cosmopolite – madame Morel est d'origine anglaise –, et la cuisine de monsieur inventive et souvent bio.





© Hervé Lenain

Comme une petite Vallée des Rois

L'église souterraine de Saint-Jean **A** a été creusée au XII^e siècle, au cœur de la colline. La vocation première de cet immense vaisseau – 27 m de long, 16 m de large et 20 m de hauteur sous plafond – fut d'abriter des reliques. Conservées dans une succession de fosses, cent soixante tombes sont visibles. Le reliquaire monolithe, creusé patiemment pendant dix ans, est une réplique du Saint-Sépulchre découvert à Jérusalem lors de la première croisade. Témoin de la ferveur chrétienne au Moyen Âge, ce lieu est empreint d'une d'intense émotion.

© Patrice Haussier





© Gladys Etuere de Brégeot

Michèle Delmas,
responsable du Musée Merkès & Merval

« Il fallait montrer cette collection du couple mythique de l'opérette »

« Marcel Merkès et Paulette Merval étaient deux stars d'opérette au parcours éblouissant. Ils se sont rencontrés au conservatoire de Bordeaux. Lui y était né, en 1920. Elle, chanteuse et violoniste, était une enfant d'Aubeterre. Nous avons créé ce musée **F** près de la maison qu'ils possédaient dans le village. Nous y avons rassemblé les souvenirs qui ont marqué le destin de ce couple. Il fallait partager avec le public les merveilles de la collection de leur fils, Alain ! Lui aussi s'est illustré en remportant un premier prix d'opérette au conservatoire de Bordeaux. Aujourd'hui, il aimerait créer à Aubeterre un festival qui rassemblerait plusieurs arts comme le théâtre, la variété et, bien sûr, l'opérette. » ♦

LA PETITE HISTOIRE

Le berceau des droits de l'homme

Ludovic Trarieux a donné son nom à la place centrale du village. Ce qui lui vaut cet honneur ? Ce fils de propriétaire terrien d'Aubeterre, devenu avocat et homme politique, a fondé la Ligue des droits de l'homme en 1898. Il est aussi l'instigateur de la révision du procès du capitaine Alfred Dreyfus, accusé à tort de trahison en 1894. ♦



L'ESSENTIEL

VISITES

◆ **L'église monolithe**

Rue Saint-Jean
Tél. : 05 45 98 65 06
Tous les jours 9h30-12h30 et 14h-18h (19h de juin à septembre).
Adulte 5€, 8-12 ans 2€, gratuit jusqu'à 7 ans.

◆ **Musée Merckès & Merval**

22, rue Moignard
Tél. : 06 43 61 40 77
www.musee-merkes-merval.fr

D'avril à septembre sur rendez-vous, juillet et août 15h-18h. Plein tarif 5€, tarif réduit 2,5€.

◆ **Espace des droits de l'homme Ludovic Trarieux**

G
Rue Barbacane
Tél. : 05 45 98 04 08
Juillet-août : ouvert tous les jours à partir de 15h. Sinon, sur réservation.

HÔTELS-RESTAURANTS

◆ **Au Cochon Prieur**

Quartier de Plaisance
Tél. : 05 45 78 87 43
Ouvert à partir de midi et de 19h en soirée. Fermé le mardi soir et le mercredi.

◆ **Hôtel du Périgord**

Quartier Plaisance
Route de Riberac
Tél. : 05 45 98 50 46
Chambres 70-90€, Spa 10-175€.

ARTISANAT

◆ **La Galerie des bols**

H
Manon Clouzeau
28, rue Saint-Jacques
Tél. : 05 45 78 85 41
Mardi-dimanche 14h-19h et sur rdv.

◆ **Poterie de Passiflore**

I
Xavier Maffre
Rue Saint-Jean
Tél. : 06 69 39 41 51
D'avril à septembre 11h-18h et sur rdv.

BALADES EN CANOË

◆ **Base de**

canoë-kayak

Route de Ribérac
Tél. : 05 45 98 51 72
En juillet-août, tous les jours, 10h-19h. En mai, juin et septembre, sur réservation.



Pour tout complément d'information

Office de tourisme de Pôle du Sud Charente

Place du Champ-de-Foire
16390 Aubeterre-sur-Dronne
Tél. : 05 45 98 57 18
www.sudcharentetourisme.fr

Mairie

16, place Ludovic-Trarieux
16390 Aubeterre
Tél. : 05 45 98 50 33



POURSUIVEZ VOTRE CHEMIN...

BONNES (à 4,5 km)

Situé au bord de la Dronne en Sud Charente, Bonnes vous invite sur ses nombreux sentiers de randonnée, à pied, à vélo ou à cheval. Ne manquez pas son château du début XVI^e siècle et le moulin.

SAINT-AULAYE (à 9 km)

Sur les bords de la Dronne et en lisière de la forêt de la Double, ce village présente l'unique bastide du Périgord vert. Fondée en 1288 par Pierre de Bremond, la cité compte remparts, château et églises romanes.

CHALAIS (à 12,5 km)

Bâti sur un promontoire qui domine la ville de Chalais, le château - berceau de la famille des Talleyrand-Périgord - abrite l'un des rares ponts-levis encore en fonction en France.

BEAUMONT- DU-PÉRIGORD

Campée sur une colline au cœur de prairies verdoyantes, cette bastide impressionne par son imposante église-forteresse. Fondée en 1272 selon les vœux du roi d'Angleterre Édouard I^{er}, Beaumont réserve aux visiteurs un savoureux voyage dans le passé.





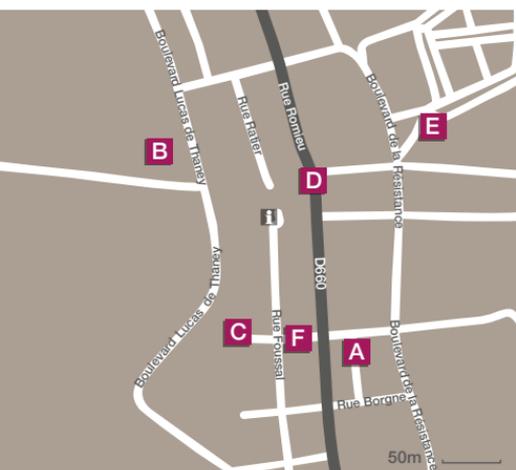
Perdez-vous dans une bastide, pittoresque village médiéval

On appelle bastides ces « villes nouvelles » bâties aux XIII^e et XIV^e siècles dans le sud-ouest de la France. Celle de Beaumont a la particularité d'être construite sur un plan en H, en l'honneur d'Henri III, père d'Édouard I^{er}, roi d'Angleterre. C'est un délice de flâner dans ses ruelles médiévales qui ont conservé de belles maisons gothiques. Au fil de votre balade, vous ne pourrez manquer la maison Feyt du XV^e siècle **A**, ornée d'une fenêtre sculptée Renaissance (*ci-dessus*), la tour de Bannes **B** ou encore la ravissante place du Pisadis **C** qui servait jadis de marché aux châtaignes. La place centrale **D** (*ci-dessous*) a conservé quelques belles arcades anciennes. Sa halle a, pour sa part, été récemment reconstruite.



Beaumont a été puissamment fortifiée, comme en témoigne la porte du Luzier, vestige des seize portes verrouillaient la cité.

Située à l'ouest de la ville, cette porte a récemment bénéficié de travaux de restauration.



© Bertrand Rieger

Du terroir périgourdin à la cuisine du soleil...

Impossible de passer à Beaumont sans faire un détour gastronomique par le restaurant Étincelles, à Sainte-Sabine-Born. Cette superbe adresse étoilée vous surprendra, tant Vincent Lucas y cuisine avec inventivité et subtilité les produits du marché (*ci-contre*). Autre coup de cœur gourmand : La Table de Léo, située dans une belle maison en pierre au pied de l'abbaye de Saint-Avit-Sénieur.



© DR



© Bertrand Rieger

Une magnifique église fortifiée

Puissante, massive, impressionnante. Dominant le village depuis le XIII^e siècle, l'église dédiée à saint Laurent-et-saint Front **E** est un sanctuaire. Mi-église, mi-château, cette vigie, destinée à protéger la cité des envahisseurs, subjugué aujourd'hui par ses puissants remparts, ses meurtrières et sa façade principale, encadrée par deux hautes tours carrées. Le portail principal est surmonté d'une frise sculptée, elle-même dominée par une galerie à balustrade. Le père André Chapuzet, abbé de la paroisse, y célèbre une messe plusieurs fois par mois.



© Bertrand Rieger



Daniel Delpech,
boucher-charcutier

© Nathalie Delpech

« Une ambiance villageoise conviviale ! »

« Située sur la place de Beaumont, la boucherie est dans notre famille depuis plus de cinquante ans – mon père l'avait reprise en 1963 ! On apprécie beaucoup le charme de cette bastide médiévale, pleine de cachet et bien préservée, et qui a l'avantage d'être au carrefour de plusieurs pays – Bergeracois, Agenais, Sarladais... L'atmosphère y est conviviale, sympathique, tout le monde se connaît, comme dans une grande famille ! Et le village a su rester vivant au fil des années. En témoignent les soirées gourmandes que nous organisons et qui attirent, chaque lundi en été, 1 000 personnes : artisans, producteurs, aviculteurs, commerçants sont présents. Locaux comme touristes viennent nombreux à ces soirées pour déguster des bons produits du terroir dans une ambiance animée, grâce notamment à des groupes de musiciens... » ♦

LA PETITE HISTOIRE

Une boutique historique

Créée en 1846 et restée dans la même famille depuis quatre générations, la quincaillerie **Bariat & fils**, au cœur de Beaumont, passe pour l'une des plus anciennes boutiques de France ! La renommée de cette cave de d'Ali Baba périgourdine a dépassé le cadre régional : ses trésors peuvent être expédiés dans toute la France. ♦



© Jean-Daniel Sudres

L'ESSENTIEL

BOUTIQUES

◆ **Boucherie-charcuterie Daniel Delpèch**
11, place Jean-Moulin
24440 Beaumont-du-Périgord
Tél. : 05 53 22 30 28
Ouvert tous les jours
8h-12h20 et 15h15-19h,
sauf le dimanche
après-midi et le lundi.

◆ **Quincaillerie Bariat & Fils**
33, rue Foussal
24440 Beaumont-du-Périgord
Tél. : 05 53 22 30 12
www.quincaillerie-bariat-dordogne.fr
Ouvert du mardi
au samedi : 8h-12h15
et 14h-19h.
Dimanche : 10h-12h.

HÔTELS-RESTAURANTS

◆ **La Table de Léo**
Le Bourg
24440 Saint-Avit-Sénieur
Tél. : 05 40 25 14 11
www.latabledeleo.fr
Menus midi : 20-32 €,
menu soir : 32 €.

◆ **Étincelles**
Le Bourg
24440 Sainte-Sabine-Born
Tél. : 05 53 74 08 79
www.gentilhommeiere-etincelles.com
Nuit : 115 € la chambre,
petit-déjeuner inclus.
Menus : 53-71 €.

ÉVÈNEMENTS

◆ **Marchés gourmands**
Fin juin à mi-septembre
les lundis soir, place
centrale.

◆ **Visites théâtralisées aux flambeaux**
Juillet et août, tous les
jeudis à partir de 21h30.
Tarif : 5 €.



Pour tout
complément
d'information

Point Information tourisme de Beaumont-du-Périgord

16, place Jean-Moulin
24440 Beaumont-du-Périgord
Tél. : 05 53 22 39 12
www.pays-des-bastides.com

Mairie

1, rue Romieu
24440 Beaumont-du-Périgord
Tél. : 05 53 22 30 24



POURSUIVEZ VOTRE CHEMIN...

NOJALS-ET-CLOTTE (à 4 km)

Faites un détour par cette commune pour son légendaire dolmen de Blanc, l'un des plus beaux du Périgord, édifié entre 5000 et 2000 ans avant notre ère.

MONPAZIER (à 15 km)

Cette cité, fondée par les Anglais en 1284, apparaît comme le fleuron des bastides du Périgord. Sa place des Cornières constitue sans conteste l'un des plus beaux ensembles architecturaux du sud-ouest.

PAGE 107

ISSIGEAC (à 15 km)

Ancienne résidence des évêques de Sarlat, ce bijou médiéval séduit par sa douceur de vivre et ses nombreux artisans. À découvrir au cœur du Périgord pourpre.

PAGE 75



BELVÈS

Fièremment dressée vers le ciel du Périgord noir, la cité médiévale a lié son histoire à celle du Périgord et de l'Aquitaine.

Classé parmi Les Plus Beaux Villages de France, Belvès charme les passionnés de patrimoine.





© Philippe Rey

La cité aux sept clochers

Bâti sur un éperon rocheux qui domine la vallée de la Nauze, Belvès a suscité maintes convoitises. Malgré les invasions et les épisodes violents, le village a conservé de très belles architectures. Églises et beffrois se multiplient au fil des siècles, s'organisant autour de la halle centrale **A** (ci-dessous), dont la construction date des XV^e et XVI^e siècles. Après la tour de l'Archevêque où a habité Bertrand de Got, sacré pape Clément V en 1305, pointe la tour de l'Auditeur et son ancien donjon. Au pied de la tour du Guet **B**, reposait le menhir de Peyrelevade, qui servit d'abord pour le culte païen, avant d'être christianisé. Il couvre aujourd'hui la fontaine de Landrou. Pour finir, imaginez que dans la maison des Consuls **C**, l'étage était dédié à l'administration de la ville, tandis qu'au rez-de-chaussée, le sergent de ville – policier de l'époque – disposait d'un cachot.



© Jean-Marc Barrière



© Tilla Ramirez - iStock

Des trésors au cœur de la cité

Des grottes souterraines en plein village ? Le cas est unique en Périgord. La découverte guidée des habitations troglodytiques de Belvès **F** invite à comprendre le quotidien des manants qui occupèrent ces abris du XIII^e au XVIII^e siècles. La visite des huit salles dure 45 minutes. À visiter également, l'Hôtel de Commarque **G**. Dans ce château du XVI^e siècle, les propriétaires ont récemment mis au jour puis restauré d'importants cycles de peintures murales, dont une scène de l'histoire de Belvès en 1470 et les Neuf Preux dans le grenier.

© Jean-Marc Barrière





LA PETITE HISTOIRE



© Titia Camtzeij-Jasick


Georges Rebière, créateur du musée Organistrum et vielles à roue du Périgord noir

« Ma mère tenait la bijouterie du village »

« Je suis né ici même en 1922, dans cette rue qui a porté bien des noms pour finalement s'appeler rue Jacques-Manchoffe. C'était un ami d'enfance qui, devenu résistant, a été tué en 1944. Ma mère tenait la bijouterie du village et même si ma carrière m'a conduit vers Bordeaux et Bergerac, j'étais très régulièrement à Belvès. J'y suis revenu à plein temps dès la retraite pour créer ce petit musée **H** consacré aux reconstitutions de vielles que je réalise. J'ai fabriqué la plus ancienne à partir de gravures du Moyen Âge. Dans les années 80, les touristes me racontaient qu'ils avaient découvert la cité " par hasard " ... Alors j'ai écrit en 1990 l'histoire de Belvès sous la forme d'un guide appelé *La Ville du Pape*. Nous en sommes à la 3^e réédition. » ♦

Le mystère de la statue

Un berger cherchant sa vache découvre dans les broussailles une statue en pierre de la Vierge. Le clergé belvésois ramena la statue en procession jusqu'à l'église Notre-Dame-du-Prieuré. Le lendemain, elle avait disparu de l'autel... On la retrouva dans le buisson, près de la source, là même où elle avait été découverte. On construisit alors une chapelle, qui donna en occitan son nom au site : Capelou. Chaque année depuis maintenant plus de 800 ans, un grand pèlerinage conduit plusieurs milliers de personnes début septembre vers Notre-Dame-de-Capelou **I**. ♦



© Titia Camtzeij-Jasick

L'ESSENTIEL

VISITES

◆ Habitations troglodytiques

Place d'Armes
Tél. : 05 53 29 10 20
www.perigordnoir-valleedordogne.com
De janvier à septembre.
Visites bilingues disponibles :
5,50 € et 2,50 € (6-13 ans).

◆ Château de Belvès

43-45, rue Jacques-Manchotte
Tél. : 06 89 99 08 77
Peintures visibles de mi-août à fin septembre, sur rendez-vous uniquement.

◆ Musée de l'Organistrum et de la Vielle

14, rue Jacques-Manchotte
Tél. : 05 53 29 10 93
Entrée gratuite.

HÔTELS-RESTAURANTS

◆ Le Relais du Périgord noir

Place de La Poste
24170 Siorac-en-Périgord
Tél. : 05 53 31 60 02
www.relais-perigord-noir.fr
Menus : 28-95 €.
Nuit : 88-130 €.

◆ Auberge de la Petite Reine

Route de Belvès
24170 Siorac-en-Périgord
Tél. : 05 53 31 60 42
www.hotel-perigord-noir.com
Menu complet : env. 45 €.
Nuit : 72-94 €.

ÉVÈNEMENTS

◆ Les 100 km du Périgord noir

En avril, course internationale d'ultrafond dans la vallée de

la Dordogne. Départ et arrivée dans Belvès.

◆ Fête médiévale

Avec des habitants costumés et des animations, la cité redevient la ville du pape Clément V.
Début août.

◆ Meeting aérien

Le 15 août depuis 1913 à l'aérodrome du Camp de César.



Pour tout complément d'information

Office de tourisme du pays de Belvès

1, rue Fihols
Tél. : 05 53 29 10 20
www.perigordnoir-valleedordogne.com

Mairie

Place de la Liberté
Tél. : 05 53 31 44 60
www.belves-en-perigord.com



POURSUIVEZ VOTRE CHEMIN...

CADOUIN (à 14 km)

Le village s'est construit autour d'une abbaye cistercienne dont le cloître, de style gothique flamboyant, est remarquable. Plus loin, au Buisson, les grottes de Maxange, découvertes en 2000, valent le détour.

MONPAZIER (à 16 km)

L'une des plus belles bastides du Périgord, fondée en 1284, encore ceinte de ses remparts et dont les rues sont tracées au cordeau autour de la place des Cornières. Ses nombreux artisans d'art occupent les échoppes d'autrefois, sous les arcades.

PAGE 107


SAINT-CYPRIEN (à 13 km)

Bâti sous la protection de son abbaye, le « vieux » village et ses hauteurs invitent à explorer ruelles et maisons nobles. Le marché du dimanche matin attire toute l'année les chalands qui apprécient sa convivialité.



BEYNAC-ET-CAZENAC ET VÉZAC

Village de pêcheurs accroché à la falaise, Beynac laisse les murailles de sa forteresse se refléter dans la Dordogne. Classé parmi les Plus Beaux Villages de France, il a conservé son identité médiévale.



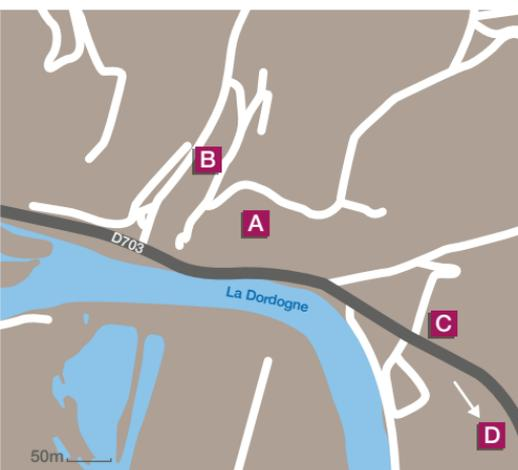


À l'assaut d'un millénaire d'histoire

Dans sa forme primitive, avec son donjon érigé en 1115, le château de Beynac **A** surveille la vallée de la Dordogne depuis près de 1000 ans (*ci-dessus*). Baronnie du Périgord, ce fief français n'a rendu les armes que devant Richard Cœur de Lion et Simon de Montfort. Ce château est l'un des rares témoins de cette époque à présenter à la fois une telle intégrité architecturale et une atmosphère aussi authentique. De la salle des États (*ci-dessous*) aux imposantes cuisines qu'il faut aborder par une porte en ogive traversant la barbacane, l'aventure des siècles se parcourt avec plaisir. Cheminées, fresques et tapisseries réchauffent cette forteresse médiévale.



Passé le pont dormant du châtelet, partez à l'assaut de la forteresse pour en percer les secrets. Place forte française durant la guerre de Cent Ans, le château de Beynac était en rivalité avec celui de Castelnaud qui, de l'autre côté de la Dordogne, était aux mains des Anglais.



© Bertrand Rieger

Halte gourmande sous les remparts

Sur la route du château, La Petite Tonnelle **B** affiche sans complexe les principes d'une cuisine simple et colorée, surprenante et novatrice. Le chef privilégie les produits labellisés et fermiers du Périgord. Poissons et crustacés ou viandes du Limousin, choisissez selon vos envies !



© J. P. P. P.



© Bertrand Pigeat

Les Jardins suspendus de Marqueyssac, à Vézac

Si les volutes de la « folie de buis » du bastion valent à elles seules un long regard, la visite complète du parc entraîne les amateurs pour une balade de 6 kilomètres, sur 22 hectares. D'inspiration « retour d'Italie », Marqueyssac **D** répond avec douceur aux échos de la vallée des châteaux. Ses panoramas sur la rivière Espérance ou sur le village de La Roque-Gageac laissent bouche bée. Les allées serpentent avec malice entre falaises et chambres de verdure, entre labyrinthes de buis sculptés et espaces secrets.



© Tilia Camtray-Jesick



Cédric Depenweiler,
de la conserverie Lembert

« Les ruelles grimpent vers le bonheur »

« Je suis né, j'ai grandi et je vis chaque jour à l'ombre des remparts du château. Beynac, c'est mon univers et j'y suis très attaché. J'adore les ruelles qui grimpent vers le château d'où l'on peut voir, sous des angles différents, la vallée de la Dordogne et l'île de Brudou, où je pêchais enfant. Un must : suivre le chemin de randonnée qui passe en haut par le calvaire avant de longer la falaise et ses grottes, en allant vers l'est. Le long de ce périple, des panoramas surprenants se succèdent à chaque détour. J'ai vu le village se développer. Aujourd'hui, il reste vivant en toutes saisons. Notre conserverie de foies gras et terrines **C**, fondée ici même en 1940 par mon arrière-grand-tante, y participe avec sa boutique et son auberge. » ♦

LA PETITE HISTOIRE

Un village star

La forteresse médiévale de Beynac séduit les réalisateurs de cinéma et sert régulièrement de décor naturel pour accueillir des tournages, dont *L'histoire très bonne et très joyeuse de Colinot trousse-chemise* – le dernier film avec Brigitte Bardot –, *Les Dames Galantes*, avec Richard Bohringer et Isabella Rossellini, *Les Visiteurs*, la *Jeanne d'Arc* de Luc Besson, etc. mais aussi les clips d'Era... ♦



L'ESSENTIEL

VISITES

◆ Château de Beynac

24220 Beynac-et-Cazenac
Tél. : 05 53 29 50 40
Tous les jours. 10h-18h pendant l'été.
Se renseigner pour les autres périodes. 8 €, 4,50 € (12-16 ans) et 3,50 € (5-11 ans).

◆ Les Jardins de Marqueyssac

24220 Vézac
Tél. : 05 53 31 36 36
www.marqueyssac.com
Tous les jours.
Avril-mai-juin-sept : 10h-19h ; juil.-août : 9h-20h ; fév.-mars-oct.-début nov : 10h-18h ; fin nov.-déc.-janv. : 14h-17h.
8,80 € et 4,40 € (10-17 ans). Soirées chandelles : 14,50 € et 7 € (10-17 ans).

HÔTELS-RESTAURANTS

◆ La Petite Tonnelle

Le Bourg (en montant au château) 24220 Beynac-et-Cazenac
Tél. : 05 53 29 95 18
www.restaurant-petite-tonnelle.fr
Formules de 17 à 33 €. Menu gourmet : 39,50 €.

◆ L'Auberge et la conserverie Lember

Le Capeyrou 24220 Beynac-et-Cazenac
Tél. : 05 53 29 50 45
www.lemberfoiesgras.com
Menu tradition 18,50 €. Ouvert le midi seulement, du dimanche au vendredi de mi-avril au 30 septembre.

ÉVÈNEMENTS

◆ Marché des producteurs de pays

Les lundis de 8h30 à 13h30, de mi-juin à mi-septembre sur le parking de la Balme (au-dessus de la Dordogne).

◆ Feux d'artifice

L'une des plus belles prestations pyrotechniques de la vallée des châteaux, le 15 août, sur la rivière.



Pour tout complément d'information

Office de Sarlat du Périgord noir Antenne de Beynac

La Balme, 24220 Beynac-et-Cazenac
Tél. : 05 53 29 43 08

www.sarlat-tourisme.com/beynac-et-cazenac

Mairie

Le Bourg, 24220 Beynac-et-Cazenac
Tél. : 05 53 31 34 00

www.beynac-et-cazenac.fr



POURSUIVEZ VOTRE CHEMIN...

LA ROQUE-GAGEAC (à 5 km)

À l'amont et au long du fleuve où voguent les gabares, lové contre la falaise et sous un fort troglodytique du XI^e siècle, le village profite d'un microclimat propice à la croissance d'un jardin exotique.

PAGE 81

SAINT-CYPRIEN (à 10 km)

À l'aval et bâti sous la protection de son abbaye, le « vieux » village vaut le détour pour explorer ruelles et maisons nobles. Le marché du dimanche matin attire toutes l'année les chalands qui apprécient sa convivialité légendaire.

CASTELNAUD-LA-CHAPELLE

(à 6 km)

Sur l'autre rive de la Dordogne, Castelnaud aligne quatre châteaux : la forteresse éponyme avec son musée de la guerre au Moyen Âge, Lacoste et ses jardins, Fayrac, et Les Milandes, qui a appartenu à Joséphine Baker.

PAGE 47

BOURDEILLES

Classé monument historique et site majeur d'Aquitaine, le château de Bourdeilles surplombe majestueusement la Dronne. Vous y ferez un voyage aux temps de la première baronnie du Périgord.





© Bertrand Rieger

La famille Bourdeille, première baronnie du Périgord

Le château de Bourdeilles (*ci-dessus*) se découpe sur le ciel bleu azur. Sa silhouette massive promet une défense sans failles. Ceints de murailles et de courtines, le château et son donjon sont les gardiens silencieux de l'histoire du village. Deux époques se distinguent : le château médiéval oppose sa construction romane à la partie Renaissance, richement meublée. Première baronnie du Périgord, la famille Bourdeille a conservé le château jusqu'en 1947, date à laquelle la veuve du dernier descendant en a fait don au département de la Dordogne. Laissez-vous raconter les huit cents ans d'histoire de la forteresse par Jérôme Mathet, guide et gardien des lieux.



© Bertrand Rieger

Contrairement à la forteresse féodale des XIII^e et XIV^e siècles, la partie Renaissance du château de Bourdeilles a été construite en temps de paix. Elle conserve un riche mobilier du XV^e au XIX^e siècle qui réunit dressoirs, lits, tables, coffres et tapisseries, répartis au fil des pièces.



© Les Promenades



© Bertrand Rieger

Un vent de sérénité

Au restaurant Les Promenades (*ci-dessus*), Jérémy Derouet concocte une belle cuisine du sud-ouest avec des produits frais uniquement. Pour une halte romantique, rendez-vous à l'Hostellerie des Griffons (*ci-contre*) à l'ambiance chargée d'histoire. Dans le jardin fleuri, sur la terrasse avec vue sur la rivière ou au bord de la piscine extérieure, toutes les conditions d'une détente bien méritée sont réunies.



© DR



Recycler, c'est créer

À la ressourcerie Le tricycle enchanté (*ci-dessus*), on lutte contre le gaspillage avec passion et talent ! Les membres de l'association collectent des objets usagés en milieu rural, créent des partenariats avec les déchetteries, réparent les objets et les vendent à petits prix. Plus qu'une recyclerie créative, c'est également un centre d'éducation à l'environnement. Depuis dix ans, l'association organise le Festival de la récup' au mois d'octobre.





© DR



Jean-Pierre Faye,
bénévole à l'office de tourisme

« Je connais tous les secrets du village »

« Le château de Bourdeilles est une célébrité. Mais c'est tout le village construit à son pied, et qui est un véritable havre de paix, qu'il faut découvrir. J'en connais tous les petits secrets. Par exemple, d'où vient le nom de Bourdeilles ? Peut-être de "brogos" qui signifiait "tour" et de "helios", le "soleil", car ensemble, ils évoquent la tour élevée du château. Le village a ainsi pris le nom de Bourg des Hélies. Hélie a d'ailleurs été le prénom des seigneurs de Bourdeille pendant plusieurs générations. Le nom pourrait aussi venir d'Athilda Bourdeille, fille du roi d'Angleterre, qui eut sept enfants avec le roi Marcomer (*voir ci-dessous*). » ♦

LA PETITE HISTOIRE

Des griffons pour armes

À l'époque gallo-romaine, trois des fils d'Athilda Bourdeille et du roi Marcomer s'embarquèrent pour délivrer la Gaule d'Aquitaine des Romains. Ils combattirent des hommes... et des griffons, à corps de lion et tête d'aigle. L'un des trois frères, Nicanor, échappa à leur férocité et coupa les pattes de l'un d'entre eux... pattes de griffon que l'on retrouve sur le blason de la maison de Bourdeille et les armoiries de la ville. ♦



L'ESSENTIEL

VISITES

◆ **Le château**
Fermé en janvier et le lundi.
Audio-guide et visio-guide.
Tél. : 05 53 05 65 60 et 05 53 03 73 36
www.perigord-dronne-belle.fr/

HÔTELS-RESTAURANTS

◆ **Les Promenades**
Rue de l'église
Tél. : 05 53 03 43 70
www.restaurantlespromenades.com
De mars à décembre, du mardi soir au dimanche soir.
Formules 24-29€

◆ **Hostellerie Les Griffons**
Réouverture fin avril.
Tél. : 05 53 45 45 35
www.griffons.fr
Chambres 85-150€

◆ **Les Ménestrels**
Place de la Halle
Tél. : 05 53 06 29 17
Menus 19-25€

◆ **Les Tilleuls**
Place de la Halle
Tél. : 05 53 03 76 40
Ouvert tous les jours le midi aussi le soir de juin à août. Menu 15€

BOUTIQUE

◆ **Le Tricycle enchanté**
Recyclerie
De novembre à mai : le mercredi et le samedi, 14h -18h. De juin à octobre : le mercredi et le samedi 14h-18h et le dimanche 15h -18h.

ÉVÈNEMENTS

◆ **Marché hebdomadaire**
le dimanche matin.

◆ **Marché Saveurs nocturnes**
Producteurs locaux.
Le mercredi soir, de fin juillet à fin août.

◆ **Festival de la récup'**
Tous les ans, en octobre.



Pour tout complément d'information

Office de tourisme Dronne Belle

Église Notre-Dame
2, rue Puyjoli-de-Meyjounissas
24310 Brantôme
Tél. : 05 53 05 80 63
www.perigord-dronne-belle.fr

Mairie

Tél. : 05 53 03 73 13
www.bourdailles.fr



POURSUIVEZ VOTRE CHEMIN...

TOCANE-SAINT-ÂPRE

(à 14 km)

Au XIII^e siècle, le village était constitué de deux paroisses : Sainte-Marie de Perdus et Saint-Âpre de Perdus. Au XIV^e siècle, fut fondée une bastide comtale du nom italien de Tocane. Châteaux et chapelles en parfait état sont à découvrir.

AGONAC (à 15 km)

Le trésor du village, son église de 40 mètres de long dotée de peintures murales du XV^e siècle, est situé en dehors du bourg. Trois châteaux et un moulin apportent une richesse historique supplémentaire au village.

CHÂTEAU-L'ÉVÊQUE

(à 15 km)

La commune existe sous sa forme actuelle depuis un décret du roi Louis-Philippe en 1831. Mais ses premières traces remontent au XIII^e siècle. En 1600, Saint-Vincent-de-Paul a été ordonné prêtre dans son église Saint-Julien.



BRANTÔME

« C'est la plus ravissante et la plus féerique petite ville du Périgord », assurait l'écrivain André Maurois. Ensermée par les eaux de la Dronne, la Venise du Périgord, comme on la surnomme, est une cité chargée d'Histoire. Romantique, vivante, cette ville-île est célèbre pour sa prestigieuse abbaye bénédictine dont la légende raconte qu'elle fut fondée par Charlemagne.





© Bertrand Rieger


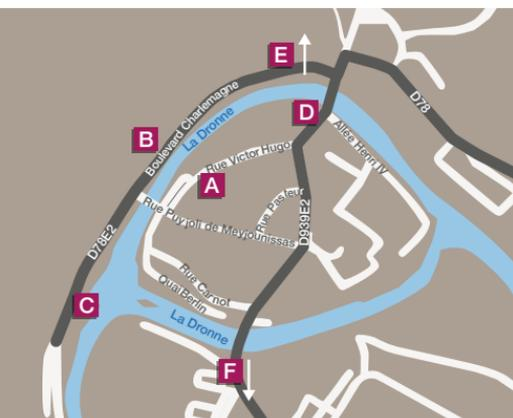
Se balader dans la Venise du Périgord

Telle une île, le cœur de Brantôme est encerclé par les eaux de la Dronne et uniquement relié à la « terre ferme » par cinq ponts. Impossible de ne pas succomber au charme de ses belles maisons en pierre quasiment les pieds dans la rivière ! Installez-vous à la terrasse du Bar du Marché **A** et contemplez le tableau : face au centre-ville, se déploie la monumentale façade de l'abbaye de Brantôme **B** (*ci-dessous*). Au pied du sanctuaire, le surprenant pont Coudé **C** enjambe la Dronne à angle droit. L'ouvrage a été conçu au XVI^e siècle pour que les abbés de Brantôme puissent rejoindre leurs jardins privés depuis l'abbaye. Havre de paix, ces derniers se prêtent aujourd'hui à une promenade romantique, au milieu de leurs espèces centenaires.



© Jean-Daniel Sures

Au cours des siècles, l'abbaye connut de multiples reconstructions. À partir de 1850, c'est Paul Abadie, élève de Viollet-le-Duc, qui œuvre. Il supprime trois des galeries du cloître. La galerie ouest est la seule à avoir survécu aux foudres de l'architecte rénovateur.



© Bertrand Rieger



Une abbaye parmi les plus prestigieuses de Dordogne


Fondée, dit-on, par Charlemagne pour abriter les reliques de l'enfant saint-Sicaire, cette abbaye bénédictine connut son heure de gloire au XVI^e siècle grâce à ses abbés commendataires, Pierre de Mareuil puis Pierre de Bourdeille. Les bâtiments sont occupés désormais par la mairie et par un musée consacré au peintre symboliste Fernand Desmoulin (1855-1914).



© Philippe Roy

Mystères troglodytiques

Les falaises surplombant l'abbaye de Brantôme abritent de mystérieuses cavités qui furent occupées dès le VIII^e siècle lorsque des moines bénédictins y établirent un premier monastère. Un parcours balisé permet de découvrir cet univers troglodytique comprenant un pigeonnier, des vestiges d'habitations, un lavoir et une fontaine dédiée à saint Sicaire. Le lieu le plus saisissant ? La grotte du Jugement dernier, dans laquelle sont sculptés, sur les parois, deux exceptionnels bas-reliefs : une Crucifixion (*ci-contre*) qui daterait du XVII^e siècle ainsi qu'une monumentale et énigmatique sculpture évoquant le « Triomphe de la Mort ».



© Philippe Roy



LA PETITE HISTOIRE



Éric Simonin, souffleur de verre

« Une énergie incroyable se dégage de ces lieux »

« Originaire de la Drôme, j'ai découvert Brantôme lors d'un stage en Dordogne pour devenir souffleur de verre, et j'ai ressenti un vrai coup de cœur ! En 2004, j'ai donc décidé d'installer mon atelier dans les cavités des falaises qui protègent la ville : sous la roche, le lieu dégage à la fois une sérénité incroyable et une énergie formidable pour travailler. Pour réaliser mes sculptures en verre, je puise mon inspiration dans la nature lumineuse qui environne Brantôme – ses champignons, ses papillons, ses fleurs... Il faut absolument grimper au sommet du clocher de l'abbaye, où vous attend une vue exceptionnelle sur la ville. L'ancien dortoir des moines, lui, est vraiment étonnant avec sa charpente en forme de coque de navire renversé ! » ♦

Les métiers d'autrefois

À Brantôme, avant-guerre, vivaient des ferronniers, des matelassières, des couturières, des tonneliers ou encore des tailleurs de pierre. Un monde aujourd'hui disparu que Jean Lapouze ressuscite dans l'ouvrage *Vieux métiers d'hier et histoire de Brantôme* (Iota, 2014). Ce livre, remontant le cours de l'Histoire, revient sur les savoir-faire de quelque 90 artisans brantômois, aujourd'hui oubliés, mais qui ont jadis animé la ville, tout en vivant parfois « chichement ». ♦



© Jean Lapouze/Iota



© Philippe Roy

Spécialités périgourdines et produits de la rivière

Pour savourer une cuisine raffinée tout en profitant d'une vue sur la Dronne, privilégiez le très chic Moulin de l'Abbaye **B**, juste au pied du sanctuaire, ou le restaurant Charbonnel **D**, disposant d'une idyllique terrasse suspendue au-dessus de l'eau (*ci-dessus*). Si vous préférez vous éloigner du cœur de ville, optez pour le restaurant intimiste Les Jardins de Brantôme **E** ou le Moulin de Vigonac **F**, au cadre on ne peut plus bucolique. Dans tous les cas, vous êtes assurés de passer un moment gastronomique mémorable, entre magret de canard et sandre poêlé au bergerac.



© Bertrand Rieger

Au milieu d'une réserve de biosphère, Brantôme est une étape sur le chemin de Saint-Jacques de Compostelle, et sait accueillir les nombreux pèlerins. Petites boutiques ou marché, la ville est animée tout au long de l'année. Pour le marché des producteurs de pays ou le marché aux truffes (la *Tuber Melanosporum*), guettez la saison !



© Philippe Roy



© Philippe Roy

Promenade à vélo ou romantique au fil de l'eau...

Pour admirer Brantôme, rien de tel qu'une balade tranquille au fil de la Dronne. Au pied de l'abbaye, vous pouvez monter à bord du Dronna, le bateau de Brantôme Croisières **C**, ou embarquer aux côtés de l'emblématique Jean-Claude, dit « Noé ». À fleur d'eau, vous admirerez les principaux monuments mais aussi les îlots sauvages qui ponctuent la rivière.

L'ESSENTIEL

VISITES

◆ **Abbaye de Brantôme**
Bd Charlemagne
Tél.: 05 47 45 30 12
www.brantome.fr
Fermé en janvier.
Tarif plein 5€.

◆ **Brantôme croisières**
2, rue Pierre-de-Bourdeille
Tél.: 05 53 04 74 71
www.brantomecroisieres.com
D'avril à la fin octobre.
Tarif adulte 7,50€.

◆ **L'Arche de Noé**
Place du marché
Tél.: 09 79 71 17 16
D'avril à la fin octobre.
Tarif 7,50€.

◆ **Éric Simonin, souffleur de verre**
6, bd Charlemagne
Tél.: 05 53 35 24 13
www.ericssimonin.fr
Entrée libre et gratuite.
D'avril à octobre.

HÔTELS - RESTAURANTS

◆ **Charbonnel**
Rue Gambetta
Tél.: 05 53 05 70 15
www.lesfrerescharbonnel.com

◆ **Les jardins de Brantôme**
33, rue Pierre-de-Mareuil
Tél.: 05 53 05 88 16
www.lesjardinsdebrantome.com

◆ **Le Moulin de l'abbaye**
1, rue Pierre-de-Bourdeille
Tél.: 05 53 05 80 22
www.moulinabbaye.com

◆ **Le Moulin de Vigonac**
24310 Brantôme
Tél.: 05 53 05 87 59
www.moulindevigonac.com

ÉVÈNEMENTS

◆ **Marché hebdomadaire**
tous les vendredis matin.

◆ **Marché des producteurs de pays**
Tous les mardis matin
de la mi-juin à
la mi-septembre.

◆ **Marché aux truffes**
Les vendredis matin
de décembre à mars,
à l'office de tourisme.

◆ **Les joutes nautiques de Brantôme**
Chaque vendredi soir
en juillet et en août,
au pied de l'abbaye.



Pour tout
complément
d'information

Office de tourisme Périgord Dronne Belle

Église Notre-Dame,
2, rue Puyjoli-de-Meyjounissas
Tél.: 05 53 05 80 63

www.perigord-dronne-belle.fr

Mairie

Bd Charlemagne - Tél.: 05 53 29 91 44
www.brantome.fr



POURSUIVEZ VOTRE CHEMIN...

BOURDEILLES (à 9 km)

Un vieux pont enjambant la Dronne, de pittoresques maisons coiffées de tuiles, la puissante silhouette d'un château médiéval... Impossible de ne pas tomber amoureux de ce village de carte postale!

PAGE 33

SAINT-JEAN-DE-CÔLE

(à 19 km)

Au sein des Plus Beaux Villages de France, ce bourg fleuri séduit avec son château de La Marthonie, son ancien prieuré ou encore son adorable pont de pierre sur la Côle.

PAGE 131

HAUTEFORT (à 50 km)

Aux portes du Périgord noir, ce village est dominé par un monumental château qui constitue l'une des très rares demeures « Grand Siècle » à visiter en Dordogne.

PAGE 69

CASTELNAUD- LA-CHAPELLE

Classé parmi Les Plus Beaux Villages de France, Castelnaud surplombe le confluent du Céou et de la Dordogne. La commune ne compte pas moins de quatre châteaux, dont deux ouverts à la visite.





L'art de la guerre au Moyen Âge

Le château de Castelnaud – le plus visité au sud de la Loire – est fait pour ceux qui se sentent une âme de chevalier ou de princesse. Son musée de la guerre au Moyen Âge présente une superbe collection d'armes et d'armures. Ses restitutions grandeur nature de machines de combat à longue portée avec démonstrations de tir, ses animations médiévales pour petits et grands, et ses visites théâtralisées nocturnes déclinent l'aventure des siècles. À partir de l'été 2016, vous pourrez aussi y découvrir une fresque géante réalisée avec les techniques d'autrefois.



Bâti au faite d'un éperon rocheux qui assura sa position défensive pendant la guerre de Cent Ans, le château de Castelnaud fut abandonné après la Révolution avant d'être utilisé au XIX^e siècle comme carrière de pierres. Sa restauration, commencée en 1967, s'est poursuivie jusqu'en 2012. Outre son panorama remarquable sur la Dordogne, le château séduit par ses nombreuses animations médiévales pour petits et grands.



© Tilia Carrizay-Jasick

Tentations sucrées aux parfums de terroir

La pâtisserie se découvre comme un art dans les vitrines de la Maison Carré, au bas du village. Les grands classiques y sont présents mais laissent trôner en bonne place une spécialité maison aux couleurs de terroir : le « carré au noix » avec pâte sucrée, caramel beurre salé, noix du Périgord concassées, crème légère au beurre café et pâte d'amande.



© Bertrand Rieger



© Tilia Carrizay-Jasick



© Tilia Carrey-Jasok

Les Milandes et Joséphine Baker

Construit en partie en 1489 avant d'être réaménagé au début du XX^e siècle en demeure romantique, le château des Milandes, à l'aval de Castelnaud, a été de 1947 à 1968 le fief de Joséphine Baker et de sa « tribu Arc-en-ciel », composée par les 12 enfants qu'elle avait adoptés avec Jo Bouillon. Une grande exposition est dédiée à toutes les facettes de cette grande dame du music-hall et de la Résistance. Un spectacle de rapaces, des animations sur la fauconnerie et le nourrissage des oiseaux exotiques dans les volières réunissent toute la famille. Le printemps 2016 voit par ailleurs la fin de travaux gigantesques sur la plus belle perspective du parc.



© Jac' Phot



LA PETITE HISTOIRE



Germinal Peiro,
conseiller départemental, président de l'assemblée
départementale et député, ancien maire

© Titia Cambridge-Jaslok

« Ici, je sais que je suis chez moi »

« Castelnau, c'est le berceau maternel de ma famille. Ce qui touche au lien maternel est si merveilleux qu'on ose à peine en parler. J'éprouve toujours autant d'émotion quand je parcours Castelnau, quand les lumières des lampadaires fixent des pans de pierres, des morceaux d'histoire. Le village, fréquenté par des milliers de visiteurs, garde miraculeusement son âme. Le respect du patrimoine, la volonté de donner de la vie à leur village, c'est l'affaire des habitants depuis plus de huit siècles. Tête au ciel, le château protège les maisons et observe notre rivière. *La Rivière Espérance, Le Royaume du fleuve, L'âme de la vallée...* Signol est celui qui a su le mieux la saluer. Ici, je ne surveille pas ma montre pour voir si j'ai la part de bonheur auquel j'ai droit. Je sais que je suis chez moi. » ♦

La légende du Coulobre

Le village abrite en ses murs le siège social d'EPIDOR, établissement public qui assure l'équilibre du bassin de la Dordogne, de sa source jusqu'à sa confluence avec la Garonne. L'institution a pris pour emblème le Coulobre...

Autrefois monstre mythique et cruel entraînant les gabarriers au fond des eaux du fleuve, ce dernier a aujourd'hui recouvert une physionomie plus avenante pour sensibiliser la population locale et les visiteurs à respecter la rivière, ses affluents et leurs écosystèmes. ♦



© Jean-François Guerin

L'ESSENTIEL

VISITES

◆ Château

de Castelnaud

Tél. : 05 53 31 30 00
www.castelnaud.com
Ouvert tous les jours.
Adultes à partir de
8,60€ (14,50€ en
nocturne), 10-17 ans à
partir de 4,30€, moins
de 10 ans gratuit.

◆ Château des Milandes

À 5 km à l'aval du
village en suivant
la rive gauche
de la Dordogne.
Tél. : 05 53 59 31 21
www.milandes.com
Ouvert tous les jours
de fin mars à
mi-novembre.
L'entrée comprend
la visite du château
et des jardins, le
spectacle de rapaces
et les animations
enfants : 10€, 6,50€
(5-16 ans).

DÉGUSTATIONS

◆ Maison Carré

Pâtisserie
Le Tournepike
Tél. : 05 53 59 33 90
www.patisseriecarre.fr

◆ Marqueyssac aux chandelles

24220 Vézac
Tél. : 05 53 31 36 36
www.marqueyssac.com
Glaces tous les jours
et tous les jeudis soirs
de l'été avec la visite
aux chandelles au
restaurant-salon de
thé des jardins. Entrée
chandelles 14,50€
et 7€ (10-17 ans)
hors glaces.
(Plus de renseignements
page 29).

ÉVÈNEMENTS

◆ Fête de la plage

Pendant le 3^e week-end
de juillet, avec fête
foraine, feux d'artifice
sur la Dordogne et
embrasement du village.

◆ Marathon canoë

Mi-septembre,
descente depuis Saint-
Julien-de-Lampon
et arrivée à Castelnaud.
Compétition et rendez-
vous loisirs ouvert à
tous, pour les débutants
comme pour les
champions.



Pour tout
complément
d'information

Office de tourisme de Daglan - Vallée du Céou

Rue de la République, 24250 Daglan
Tél. : 05 53 29 88 84
www.tourisme-ceou.com

Mairie

Le Bourg haut
Tél. : 05 53 29 51 21
mairie.castelnaud@wanadoo.fr



POURSUIVEZ VOTRE CHEMIN...

VÉZAC (à 5 km)

Outre les Jardins de
Marqueyssac, classés
« Jardin remarquable »,
le village présente une
magnifique petite église
romane édifiée aux XIV^e
et XV^e siècles et tout
récemment restaurée.

PAGE 27

FLORIMONT-GAUMIER

(à 20 km)

Berceau de la
renaissance du vin de
Domme depuis 1990,
le village allie beauté
du patrimoine bâti et
œnotourisme. Le chai
de Moncalou et le
parcours pédestre dit
« sentier des vignes »
sont dominés par une
tour panoramique.

BEYNAC-ET-CAZENAC (à 6 km)

Surplombées par l'une
des plus puissantes
forteresses du Périgord,
les maisons de pêcheurs
et autres demeures
de Beynac ont pris
appui sur la falaise
pour surveiller la rivière.
Les ruelles médiévales
s'y entrelacent pour
grimper jusqu'aux
remparts du château.

PAGE 27



DOMME ET VITRAC

Classé parmi les Plus Beaux Villages de France dès 1982, Domme est l'une des très rares bastides du Périgord noir. De ce promontoire, on embrasse d'un seul regard toute la vallée de la Dordogne.





© Titina Carrizo - Jasick

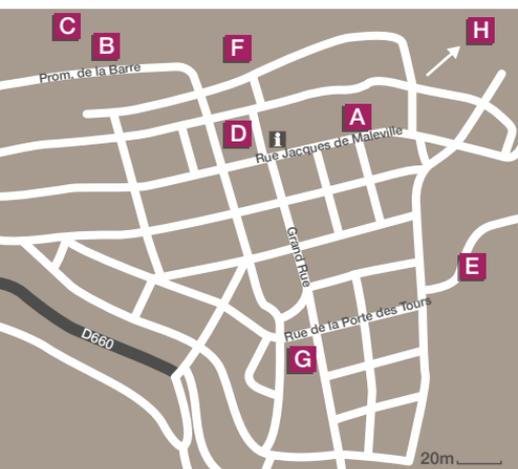
De multiples occupants

Fondée en 1281 par Guillaume III le Hardi dans le but de rivaliser avec les bastides anglaises, Domme a conservé les traces de ses occupants à travers les siècles. En suivant la chronologie, découvrez d'abord ses grottes préhistoriques et ornées de La Martine **A** et du Mammouth, puis les vestiges ancestraux du Château du Roy, dont les premières fondations remontent aux invasions vikings. La bastide est toujours en grande partie ceinte par ses remparts et ses portes fortifiées (*ci-dessus*), surmontés au-dessus de la vallée par l'esplanade de la Barre **B**. Visitez la grotte du Jubilé **C**, de laquelle vous sortirez par un ascenseur panoramique, la maison du Gouverneur, la halle **D** récemment réhabilitée, la maison de l'Évêque et la majestueuse porte des Tours **E**...



© Bernard Hejzer

À l'extérieur, l'esplanade de la Barre offre un panorama sur 40 kilomètres de vallée. Elle abrite également la statue de Jacques de Maleville (1741-1824), juriconsulte et homme politique natif de Domme. Il est l'un des quatre rédacteurs du code civil sous le Consulat de Bonaparte.



Gastronomie et hospitalité

Juché sur les remparts, l'hôtel-restaurant de l'Esplanade **F** est une véritable institution. Ombragée par les tilleuls, la terrasse s'ouvre sur l'horizon. On y savoure la cuisine de tradition du chef Pascal Bouland (*ci-contre*). Autre option, face à la falaise de la Banquette à Vitrac, Le Chalet sert une cuisine sans prétention, dans un cadre idyllique, au bord de la Dordogne, très appréciée des familles.



© Tilia Camrzej_Justick



© Bertrand Rieger

Le Cingle de Montfort


Que l'on arrive par la route de Carsac-Aillac ou en canoë sur la rivière depuis l'amont, l'image est l'une des plus emblématiques du Périgord noir... Juché sur son éperon rocheux face à la presqu'île de Turnac, le château de Montfort **H** domine d'un côté le cingle (ou méandre) et de l'autre côté le hameau qui portent tous deux son nom, sur le territoire de Vitrac. Fief du seigneur cathare Bernard de Cazenac durant la croisade des Albigeois en 1214, il fut détruit par Simon de Montfort – cet homonyme n'étant que le fruit du hasard – avant d'être reconstruit.



© Bertrand Rieger



LA PETITE HISTOIRE



Charles Duret, sculpteur de bijoux

© Titia Carrizay-Jasick

« Je laisse la sérénité ambiante me guider »

« Dès que je suis arrivé dans la bastide de Domme en 1999 pour revenir sur les traces de mes aïeux, cela a été un véritable coup de foudre. Cet ensemble architectural et ce panorama forment un univers à part, avec des remparts au sein desquels on a le sentiment que rien ne peut nous atteindre, que nous sommes à l'abri des épidémies du monde. J'ai par ailleurs le privilège d'occuper la maison du Batteur de Monnaie **G**, la plus ancienne de Domme. Vivre dans un monument historique donne une grande légitimité à mes racines. Sous ces arcades, je laisse la sérénité ambiante me guider pour créer des collections de bijoux dorés à l'or fin ou plaqués argent autour des thèmes qui m'inspirent : la nature et la femme. » ♦

Des graffitis de 700 ans

Alors qu'elle venait d'être construite, la porte des Tours **E** a servi de prison aux 70 templiers enfermés sur ordre du roi Philippe le Bel en 1307. Sur les murs de leur cachot, les moines-soldats ont gravé le témoignage de leur foi religieuse et de leur engagement militaire. Les graffitis déclinés en sept tableaux distincts sont aujourd'hui visibles au public. ♦



© Titia Carrizay-Jasick

L'ESSENTIEL

VISITES

◆ **Grotte du Jubilé**
Place de la Halle
Tél. : 05 53 31 71 00
Ouverte tous les jours
des vacances de février
au 1^{er} novembre et
pendant les vacances
de Noël.
Tarifs 8,50€ à 6,50€.

◆ **La prison
des Templiers**
Porte des Tours
Tél. : 05 53 31 71 00
Sur réservation
uniquement.
Tarifs 7€ à 5€.

◆ **La Boutique
de Charles Duret**
Maison de la Monnaie-
du-Roy
Place de la Rode
Tél. : 05 53 29 17 06
www.charles-duret.com

HÔTELS-RESTAURANTS

◆ **L'Esplanade**
Rue Pontcarral
Tél. : 05 53 28 31 41
www.esplanade-perigord.com
Prix moyen à la carte
45€. Chambres
82-134€ (basse
saison), 93-155€
(haute saison).

◆ **Le Chalet**
Le Bras
24250 Domme
Tél. : 05 53 29 32 73
Carte snack-brasserie
De mai à septembre.

◆ **Chambres d'hôtes
La Barde**
Montfort
24200 Vitrac
Tél. : 05 53 28 24 34
www.labardemontfort.com
Nuit avec petit déjeuner
à partir de 85€ (100€
en haute saison).

ÉVÈNEMENTS

◆ **Marché
hebdomadaire**
tous les jeudis matin
à Domme.



Pour tout
complément
d'information

Office de tourisme du Pays de Domme

Place de la Halle
Tél. : 05 53 31 71 00
www.perigordnoir-valleedordogne.com

Mairie

Place de la Halle
Tél. : 05 53 28 61 00
www.domme.fr



POURSUIVEZ VOTRE CHEMIN...

CARSAC-AILLAC (à 10 km)

Situé à la confluence du ruisseau l'Enéa avec la Dordogne, le vieux bourg de Carsac et son église, comme les moulins ou encore les barques amarrées en contrebas, offrent des images typiques du Périgord noir. À voir : les Jardins d'eau à Saint-Rome.

FLORIMONT-GAUMIER

(à 20 km)

Berceau de la renaissance du vin de Domme depuis 1990, le village allie beauté du patrimoine et œnotourisme. Le chai de Moncalou et le parcours pédestre du sentier des vignes sont dominés par une tour panoramique.

CÉNAC-ET-SAINT-JULIEN

(à 3 km)

Au pied de la falaise de Domme, sur la rive gauche de la Dordogne, découvrez l'abside à cinq baies de son prieuré de la fin du XI^e siècle, et « Thermidor », un imposant platane planté vers 1750 dans le parc du Thouron.

EYMET

Fondée en 1270, la bastide d'Eymet marque l'entrée sud du Périgord. Appréciee des Britanniques, elle en compte aujourd'hui beaucoup parmi ses résidents. Patrimoine et manifestations estivales lui confèrent son attrait touristique.





À l'ombre des arcades

Cette cité médiévale d'Eymet est l'expression parfaite d'une bastide du XIII^e siècle. Sa vaste place centrale, appelée Place des Arcades (*ci-dessus*), est bordée de « couverts » qui abritent les marchands depuis le Moyen Âge. Flâner dans le quadrillage des rues et des carreyrous – ces charmantes petites ruelles très étroites – permet de découvrir les vieilles maisons et le petit patrimoine très riche du village. Outre ses églises et chapelles romanes, vous débusquerez moulins, pigeonniers et lavoirs. Plus loin, le pont médiéval du Dropt (*ci-contre*) a été construit au XIII^e siècle sur la voie reliant Marmande à Bergerac fréquentée depuis l'Antiquité romaine.



Le puissant donjon carré dit «Tour Monseigneur» est l'un des vestiges du château d'Eymet du XIII^e siècle, dont une partie est aujourd'hui transformée en musée. À noter sur la porte nord, les nombreuses marques de pierre ont laissées pour signature.



© Bertrand Rieger



© Bertrand Rieger

Plaisirs de la table

La Cour d'Eymet vous réglera de recettes du terroir revisitées telles que la terrine de foie gras et son soufflé au Grand Marnier. Au restaurant italien Les Arcades (*ci-contre*), le délicieux osso bucco côtoie d'étonnants raviolis à l'ortie, tandis que La Maison d'Amour vous proposera crêpes et galettes « à la périgourdine » en terrasse sous les arcades.



© Bertrand Rieger



© Pierre Bacquie

La fête de l’Huître au cœur des terres

Depuis le 15 août 1998, les gourmets se retrouvent chaque année en nombre à Eymet à l’occasion de la fête de l’Huître pour déguster le vin blanc de l’appellation et des fruits de mer. La manifestation débute dès le matin et s’achève tard dans la nuit avec un bal. Plus de 3000 repas sont servis durant le week-end : des plateaux de fruits de mer, des huîtres, des moules, produits par les ostréiculteurs de Marennes-Oléron et du bassin d’Arcachon qui rejoignent les vigneron.

© Pierre Bacquie





© Provalis-Agence XV



Dominique Erban,
joueur français de rugby à XV

« Il y a des choses qui ne changent pas ! »

« Né à La Rouquette, une toute petite commune rattachée à Eymet, je vis aujourd'hui à Agen. Lorsque je retourne dans mon village natal pour rendre visite à ma famille et mes amis, j'apprécie toujours autant de me balader dans les rues de ma commune. Du fait de la présence anglaise, la ville d'Eymet s'est bien développée. Je constate qu'il y a toujours de l'animation. J'allais au Café de Paris quand j'étais jeune, il existe toujours. Il y a des choses qui ne changent pas ! »

LA PETITE HISTOIRE

Vibrer à l'anglaise

Qu'ils soient installés au Pub ou au Café de Paris, nos amis britanniques donnent le ton : ambiance festive, concerts live, retransmission des matchs de rugby, bière et fish & chips font l'unanimité auprès des deux nationalités réunies dans une même euphorie. ♦



© Valérie Hubert-Cassant

L'ESSENTIEL

CAFÉS ET RESTAURANTS

◆ Le Pub

7, place Gambetta
Tél. : 05 53 23 33 41

◆ Le Café de Paris

Place de l'Église
Tél. : 05 53 23 81 61

◆ Les Arcades

Restaurant italien
3, rue du Loup
Tél. : 05 53 23 90 05
Menus de 18 € à 25 €.

◆ La Cour d'Eymet

32, boulevard National
Tél. : 05 53 22 72 83
Menus de 20 € à 60 €.

◆ La Maison d'Amour

Crêperie
Place des Arcades
Tél. : 05 53 22 34 64
De mai à septembre.

ÉVÈNEMENTS

◆ Marché

tous les jeudis.

◆ Marché nocturne

le mardi : artisans
d'art, maraichers et
producteurs. En juillet
et août, à partir de 19 h,
place de la Bastide.
Restauration sur place.
Tél. : 05 53 23 74 95

◆ Fête de l'huître et du vin blanc

Le 15 août toute la
journée : dégustation
sur place et vente à
emporter de poissons,
coquillages, fruits de
mer, volailles, grillades
et vins du pays d'Eymet.
Bal en soirée,
place de la Bastide.

◆ Itinérance médiévale en vallée du Dropt

1^{er} week-end d'août,
ronde de nuit en bastide
- visite commentée en
langues française et
anglaise. Animations,

marché médiéval toute
la journée. Banquet-
spectacle en soirée,
place de la Bastide.



Pour tout
complément
d'information

Office de tourisme du pays d'Eymet

Place de la Bastide
24500 Eymet
Tél. : 05 53 23 74 95
www.eymet-perigord.fr

Mairie d'Eymet

27, avenue de la Bastide
Tél. : 05 53 22 22 10
www.eymet-dordogne.fr



POURSUIVEZ VOTRE CHEMIN...

SAINT-AUBIN-DE- CADELECH (à 9 km)

Une jolie vue sur la vallée
s'offre au promeneur
avant d'arriver au village.
À Cadelech, trône
une charmante petite
église romane avec un
portail sculpté de style
saintongeais. À proximité,
une vieille ferme
du XVII^e siècle et son
pigeonnier.

THÉNAC (à 13 km)

Le château de Thénac
s'élève sur les ruines
d'un prieuré mentionné
dès 1109. Le village est
le point de départ de
randonnées pédestres.
À voir, la magnifique
bastide de Puyguilhem
fondée en 1265 par
Jean de Grailly pour le
roi d'Angleterre.

MONESTIER (à 16 km)

Fondé vers 1284 par
des officiers du roi
d'Angleterre, le village
conserve des tracés
permettant de deviner
l'emplacement de
l'ancienne bastide.
Penser à visiter l'église
romane et l'habitation
aux arcades appelée
« la maison du
gouverneur ».



FANLAC

Blotti sur un petit coteau au cœur la forêt Barade, ce petit village superbement préservé reste célèbre pour avoir servi de décor à la série télévisée *Jacquou le Croquant*, adaptée du roman d'Eugène Le Roy. À Fanlac, partez sur les traces du mythique héros périgourdin !





Le pays de Jacquou le Croquant

Petite commune de 130 habitants, Fanlac a été révélée au grand public à la fin des années 1960 grâce au tournage, sur place, de la très populaire série télévisée Jacquou le Croquant – l'histoire d'un petit paysan du Périgord, au XIX^e siècle, en révolte contre de cyniques seigneurs. Ce bourg typique du Périgord noir séduit avec ses anciennes maisons de calcaire blond ou ocre, coiffées de lauze, pleines de caractère. Vous ne pourrez manquer l'église romane fortifiée du XII^e siècle, imposante avec son haut et austère clocher-mur (*ci-dessus*). Au fil de votre balade, vous découvrirez également tout un petit patrimoine rural par bonheur resté en place: une croix de calvaire sculptée du XVIII^e siècle, un vieux puits ou encore un pigeonnier. À voir également, l'ancien presbytère qui apparaissait comme la « maison du curé Bonnal », dans Jacquou le Croquant.





© Jonathan Mascher

Kristof Mascher,

artisan-créateur-marochinier

« *Fanlac a su rester authentique!* »

« D'origine suédoise et allemande, j'ai beaucoup voyagé en Europe et je suis tombé amoureux du village de Fanlac, où je vis maintenant depuis trente ans. C'est une petite cité magnifiquement préservée, joliment fleurie et entretenue, au milieu d'une nature puissante – la superbe forêt Barade, notamment. Fanlac a su rester authentique, agricole, et l'ambiance entre les habitants y est très conviviale. Le village demeure un havre de paix et c'est un avantage pour moi, qui ai besoin de beaucoup de concentration dans mon minutieux travail de création avec le cuir de poisson. Et les rencontres avec les visiteurs de passage sont toujours enrichissantes. » ♦



© DR

Savourez les bons produits de la ferme

Le restaurant Le Croquant est une institution locale tenue depuis quatre générations par la famille Roger. Ces propriétaires, agriculteurs, proposent une généreuse cuisine du terroir périgourdin faisant la part belle aux produits issus de leur ferme. On y vient pour déguster poule farcie, civet de magret de canard, soupe de pain, lapin sauce rouilleuse, ou, sur commande, petit salé «avec la mique». Le tout accompagné d'un verre de cidre régional!



© DR



© Philippe Roy

L'ESSENTIEL

BOUTIQUE

◆ Atelier Créafish

Le Bourg,
Tél. : 05 53 51 85 44
www.fischleder-kreationen.com
Juin-septembre : tous les jours 11h-18h sauf lundi. Reste de l'année sur rendez-vous.
Entrée libre.

RESTAURANT

◆ Le Croquant

Le Bourg,
Tél. : 05 53 51 89 07
Juillet-août : tous les jours midi et soir sauf le lundi. Reste de l'année : dimanches et jours fériés le midi.
Menus 17-32€.

Randonnée de l'Orsinie

Au départ du cœur de Fanlac, une boucle parfaitement balisée – comptez 1h30 environ – vous permet de découvrir les paysages emblématiques de ce recoin du Périgord noir cher à l'écrivain Eugène Le Roy (1836-1907). Cette belle promenade ombragée d'arbres, sans difficulté majeure vous fera passer par la petite vallée du Thonac avant de rejoindre un coteau dominant Montignac. Depuis le hameau de l'Orsinie, un beau panorama vous attend sur Fanlac.



Pour tout complément d'information

Office de tourisme de la vallée de la Vézère Lascaux-Dordogne

Bureau de Montignac, place Bertrand de Born, 24290 Montignac
Tél. : 05 53 51 82 60
www.lascaux-dordogne.com

Mairie

Le Bourg - Tél. : 05 53 51 87 81
www.fanlac.jimdo.com



POURSUIVEZ VOTRE CHEMIN...

MONTIGNAC (à 7 km)

Un village médiéval mondialement renommé pour sa célèbre grotte de Lascaux. Visite du fac-similé obligatoire pour un merveilleux plongeon dans la préhistoire !

PAGE 133

SAINT-LÉON-SUR-VÈZÈRE

(à 9 km)

Cet ancien port sur la Vézère est gardé par plusieurs châteaux et dominé par l'une des plus belles églises romanes du Périgord.

PAGE 137

SAINT-AMAND-DE-COLY

(à 17 km)

Coup de cœur garanti pour ce splendide village de caractère, renommé pour son ancienne abbaye romane fortifiée, construite à partir du XII^e siècle.

PAGE 121



HAUTEFORT

Aux confins des Périgord noir, blanc et vert, Hautefort est célèbre pour son château, l'un des rares témoignages de l'architecture classique dans la région. Du haut de ses remparts, vous admirerez de somptueux jardins à la française et le paysage qui se déroule à l'infini.





© Philippe Roy


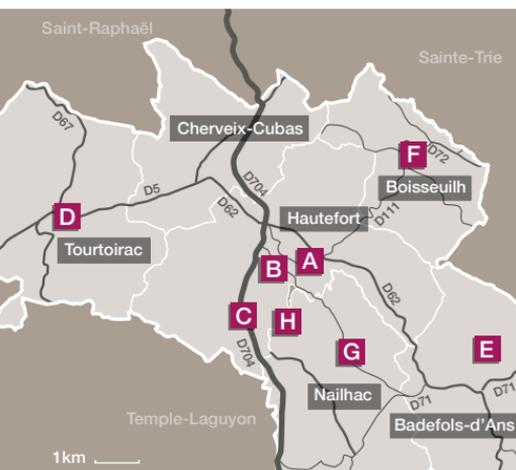
Un château classique en ses jardins

Si, comme la grande majorité des châteaux de Dordogne, celui de Hautefort **A** peut se prévaloir d'origines médiévales, il a été entièrement modifié à l'époque classique. Ses systèmes défensifs ont fait place à de vastes jardins à la française (*ci-dessus*) et la forteresse a été transformée en demeure d'agrément. Il s'en dégage une impression de puissance et de majesté dont les visiteurs s'imprégneront en parcourant les appartements meublés, les salles de réception, la chapelle, la tour de Bretagne et les souterrains (*ci-dessous*). Tous les mercredis soir d'été, des visites théâtralisées livrent avec humour les petits et grands secrets de l'Histoire. Depuis le 1^{er} avril 2016, le château accueille également l'exposition « 50 ans de cinéma à Hautefort ».



© Bertrand Rieger

Bâtie en 1670, la chapelle du château de Hautefort est dédiée à saint Éloi. Accessible par une galerie de l'aile est du château, elle est aménagée dans une tour ronde. Remarquez plus particulièrement les motifs en trompe-l'œil de sa coupole.



© Philippe Roy

Ambiance gourmande

Les amateurs de gastronomie, de produits frais et de convivialité seront comblés : cuisine traditionnelle à l'Hôtel des voyageurs **B** (à Saint-Agnan), notes gastronomiques à l'Auberge du parc, aux Petits Plaisirs et aux Troubadours, esprit tendance chez Cathy ou *seventies* au MèLoKo (*ci-contre*). Pour goûter le « haricot-couenne », typiquement périgourdin, rendez-vous à la Ferme du cochon gourmand **C** (hameau de la Peyre).



© Le MèLoKo



© Bertrand Riegler

Un parcours empreint de richesses

Le village et ses environs regorgent de sites naturels ou historiques remarquables. Installées dans l'Ancien Hospice et mises en scène avec pédagogie, les collections du musée de la Médecine **A** (*ci-contre*) ont acquis une belle réputation, tout comme les concrétions de la grotte de Tourtoirac **D** (*ci-dessus*), «perle géologique» ouverte au public depuis 2010 seulement. En randonnant, vous découvrirez des sites enchanteurs, tels la table d'orientation **E** de Rafaillac sur les hauteurs de Bades-fols-d'Ans, le sentier du tunnel de Boisseuilh **F** et la butte de Chassaing à Nailhac **G**. Pour une petite pause, arrêtez-vous à l'espace de loisirs de l'étang du Coucou, à Hautefort **H**.



© Philippe Roy



© Tilia Carrizay-Jesick

Michel Massénat, président de l'association Hautefort, Notre Patrimoine

« C'est tout le Pays qu'il faut visiter ! »

« Je suis né à Cherveix-Cubas, tout près d'ici. J'appartiens depuis toujours à ce pays de Hautefort, dont notre association assure la conservation du patrimoine. Car plus que le château qui domine fièrement toute la région, ou le village escarpé et charmant, c'est tout le pays de Hautefort qu'il faut voir. Nous y organisons tous les ans des visites de manoirs, de gentilhommières, et de belles et très anciennes demeures. Installée au centre du village, place Eugène-Le-Roy, l'équipe de "Hautefort Notre Patrimoine" vous offrira documentations et anecdotes sur ce formidable patrimoine, l'histoire millénaire mouvementée de la région et ses célébrités. » ♦

LA PETITE HISTOIRE

La noix à tout faire

D'appellation d'origine contrôlée depuis 2002, la noix du Périgord est une richesse ancestrale. Sa présence est attestée dès le paléolithique, dans des abris fréquentés par l'homme de Cro-Magnon. Au fil des siècles, elle a servi de monnaie, de savon, de combustible d'éclairage sous forme d'huile, etc. En AOC, elle se déguste en coque, en cerneau ou en huile. Ses vertus pour la santé, notamment contre les maladies cardiovasculaires, sont reconnues. ♦



© iStock

L'ESSENTIEL

VISITES

◆ **Château de Hautefort**
Tous les jours de mars à octobre.
9,50 € et 5 € (7-14 ans)
Tél.: 05 53 50 51 23
www.chateau-hautefort.com

◆ **Musée de la Médecine**
Tous les jours de mars à novembre.
6 €, 4 € (10-14 ans)
Office du tourisme
Tél.: 05 53 50 40 27
www.musee-hautefort.fr

◆ **Grotte de Tourtoirac**
De mars à novembre.
8,20 € et 5,50 € (6-14 ans).
Les Combes
24390 Tourtoirac
Tél.: 05 53 50 24 77
www.grotte-de-tourtoirac.fr

HÔTELS-RESTAURANTS

À Hautefort
◆ **Le MeLoKo**
Tél.: 05 53 51 11 82
◆ **Chez Cathy**
Tél.: 05 53 50 98 19
◆ **Les Petits Plaisirs**
Tél.: 05 53 51 91 86
◆ **Le Troubadour**
Tél.: 05 53 51 61 49

◆ **Le Cochon gourmand**
Tél.: 05 53 50 51 38
◆ **Auberge du parc**
(hôtel restaurant)
Tél.: 05 53 50 88 98
◆ **Hôtel des voyageurs**
Tél.: 05 53 50 40 31

◆ **Hôtel au Périgord noir**
Tél.: 05 53 50 40 30

À Cherveix-Cubas
◆ **Franca**
Tél.: 05 53 51 35 69

À Nailhac
◆ **L'Auberge de Nailhac**
Tél.: 05 53 51 59 01

À Tourtoirac

◆ **Le relais d'Ans**
Tél.: 05 53 42 31 01

◆ **Le Passage**
Tél.: 06 32 55 90 71

À Badefols-d'Ans

◆ **Les Tilleuls**
Tél.: 05 53 51 52 97

◆ **L'Estaminet**
Tél.: 05 53 51 50 35

ÉVÈNEMENTS

La route de la noix

Visites de fermes et vente directe.

◆ La Ferme Roulland à Badefols-d'Ans
Tél.: 05 53 51 50 54 -
www.fermeroulland.com
◆ Les Vergers de la Guillou à Nailhac
Tél.: 06 31 08 94 60



Pour tout complément d'information

Office de tourisme du Pays de Hautefort

Place Marquis-Jacques-François-de-Hautefort. Le Bourg
Tél.: 05 53 50 40 27
www.ot-hautefort.com

Mairie

Rue Sylvain-Floirat. Tél.: 05 53 50 40 20
www.hautefort.fr



POURSUIVEZ VOTRE CHEMIN...

CERVEIX-CUBAS (à 6 km)

Au nord-ouest. Découvrez son petit patrimoine bâti intéressant, en suivant les chemins de randonnée à terre ou en canoë-kayak sur la rivière Auvèzère. Navigation en eaux vives à l'amont du village ou en eaux calmes à l'aval.

LA BOISSIÈRE-D'ANS

(à 17 km)

C'est le point de départ de la Route des Canons, tracé historique qui part des anciennes fonderies du Pays d'Ans pour rejoindre le port du Moustier, en passant par Brouchaud, Ajat, Fanlac et Plazac.

SAVIGNAC-LÉDRIER (à 6 km)

Construite en 1480, la forge de Savignac-Lédrier est l'une des plus anciennes du Périgord. Elle a fonctionné jusqu'en 1975 après des restructurations successives. Une longue histoire industrielle à découvrir au gré de visites commentées.



ISSIGEAC

Cité médiévale d'origine gallo-romaine classée pour son pittoresque, Issigeac possède un charme différent des bastides alentour. Ses rues tortueuses, ses maisons à encorbellement et son célèbre marché dominical y comptent pour beaucoup.





© Philippe Roy

Trésors architecturaux classés

Vous commencerez peut-être votre balade par le palais des Évêques, élevé vers 1660, reconnaissable à ses tourelles de briques et de pierres (*en haut à droite*). En face, la maison des Dîmes accueillait les villageois qui venaient y acquitter l'impôt sur les récoltes (1/10^e) prélevé par l'Église. Empruntez ensuite le « Tour de ville », sur le tracé des anciens remparts. De là, vous pourrez observer la Prévôté. Dans cette chartreuse du XVIII^e siècle vivaient les prévôts, comme étaient appelés les curés d'Issigeac après la disparition de l'abbaye. Ensuite, direction l'église Saint-Félicien, ses grandes statues de bois polychromes et ses vitraux datant de la Restauration de 1871. En passant devant la maison des Têtes (*ci-dessous*), levez bien la vôtre pour apercevoir les figures grotesques sous l'appui des croisées et le lion tenant un petit animal entre ses pattes, à l'angle du premier niveau.



© Philippe Roy

Les évêques de Sarlat se réfugiaient dans le château d'Issigeac en cas d'épidémie de peste. Aujourd'hui, le palais des Évêques abrite l'office du tourisme.

Surnommée la maison Champignon, cette bâtisse à pans de bois qui pourrait être le décor d'un conte pour enfant, est construite avec des pierres de Mandacou extraites dans le village voisin.




© Valérie Hubert-Cassant



© Jean-Marc Barrère

Assiettes conviviales

Amateurs de petits plats délicieux et bien servis, vous n'aurez que l'embaras du choix : le Café de l'Europe et sa nouvelle carte ; la Petite Treille, bonheur immédiat au cœur du marché ; la Brucelière pour une cuisine simple et familiale ; El Borini (*ci-contre*) pour une pause gourmande et cosy en face du palais des Évêques ; et le Relais de l'Ancienne Gare pour une délicieuse cuisine traditionnelle.



© Valérie Hubert-Cassant



© François Leroy-Vigant

Le goût du terroir, avec le sourire

Le marché d'Issigeac, qui fête ses 20 ans, est devenu une véritable curiosité du Périgord. Habitants et visiteurs s'y présentent le dimanche matin pour faire le plein de produits frais. Viennent au rendez-vous les maraîchers et leurs produits bio, les cavistes et leurs bons crus, les fromagers et les spécialistes de la saison avec leurs saucissons au poivre, aux cèpes ou aux myrtilles. Sans compter les artisans qui y présentent eux aussi leur savoir-faire toute l'année. Ensuite, attablez-vous à l'une des terrasses de café pour imaginer votre recette... à moins que vous ne rejoignez directement l'un des cinq restaurants du village.



© Valérie Hubert-Cassant



LA PETITE HISTOIRE



© Valérie Hubert-Cassant

Sylvie Dubicki, vannière

« J'ai choisi ce village pour son marché »

« Autrefois, j'étais comptable. Puis, la rencontre avec mon grand-père, qui était vannier, a transformé ma vie. J'ai suivi sa trace en installant d'abord mon atelier à Lacapelle Biron. Je l'ai transféré à Issigeac l'an passé. Pourquoi avoir choisi ce village ? Pour son frémissement touristique et, surtout, pour son marché du dimanche matin qui draine tellement de monde autour de l'église. Dans mon atelier, je travaille des objets authentiques : habillages de dames-jeannes (jarres) en osier brut, lampes, paniers... Et je propose également des ateliers pour apprendre le tressage, auxquels on peut s'inscrire toute l'année. » ♦

Une odeur du bout du monde

Quelle est cette odeur d'arômes grillés que l'on respire parfois dans les rues d'Issigeac ? Celle du café que Jean-Marie Roubaud torréfie, sur place, au Taste Vin. Trois quarts d'heure à 200 degrés, et les grains venus de Colombie, du Mexique, d'Éthiopie et du Guatemala, prennent toute leur saveur ! ♦



© Valérie Hubert-Cassant

L'ESSENTIEL

VISITES

◆ Visite accompagnée de la cité

Office de tourisme
Association des
Ménéstrels
Tél. : 05 53 58 77 76

RESTAURANTS - HÉBERGEMENT

◆ Le Café de l'Europe

Place de l'Église
Ouvert 7 jours sur 7
À partir de 8h.
Tél. : 05 53 58 79 11

◆ La Petite Treille

Place du 8-mai-45
9h à 18h sauf le lundi.
Tél. : 05 53 24 24 09

◆ La Brucelière

Place de la Capelle
Tél. : 05 53 73 89 61

◆ Restaurant

El Borini

Tour de Ville
Tél. : 05 53 58 06 03
restaurant.elborini@
gmail.com

◆ Relais de l'Ancienne-Gare

Route d'Eymet
Tél. : 05 53 58 70 29
www.relais-
anciennegare.com

◆ Bio et Terroir

Place de l'Église
Tél. : 05 53 57 28 11

◆ Au Tasse Vin

Cave et produits
régionaux. Grand Rue
Tél. : 05 53 57 33 54

◆ La Parenthèse

Gîtes de charme
51, rue du Tour de ville
Tél. : 09.82.29.77.66 -
06.63.35.72.26
www.laparenthese-
dordogne-gite.com/
laparenthese.
dordogne@gmail.com

ARTISANAT D'ART

◆ Les tresses de Sylvie

Sylvie Dubicki
Tressage de l'osier
18, rue de Cardenal
Tél. : 06 88 13 78 77
www.tressesdesylvie.
jimdo.com/

◆ Atelier de photosculpture

Sophie Lozach
34, rue de l'Ancienne
Poste, passage de la
Baleine.
Tél. : 06 18 62 55 11
Atelier ouvert tous les
dimanches matin
ou sur rendez-vous.
sophie-lozach@orange.fr

◆ Claire et Dominique Cour

Artistes plasticiens
Rue de l'Ancienne-Poste
Tél. : 05 53 58 75 24

ÉVÈNEMENTS

◆ Marché du dimanche

Toute l'année
de 8h30 à 12h30.



Pour tout
complément
d'information

Office de tourisme d'Issigeac

du mardi au vendredi
10h-12h et 14h-17h
Tél. : 05 53 58 79 62
www.issigeac.info

Mairie

Place du 8-mai-1945
Tél. : 05 53 57 24 54



POUR SUIVRE VOTRE CHEMIN...

SAINT-CERNIN-DE- LABARDE (à 6 km)

Parcourez les chemins ruraux à la découverte des nombreuses fontaines de la commune et de jolis points de vue. Le château féodal du XII^e siècle, flanqué de deux tours et d'un donjon, mérite aussi un coup d'œil.

PLAISANCE (à 5,5 km)

Cette commune regroupe les villages de Falgueyrat, Mandacou et Eyrenville. Les pierres autrefois extraites dans le premier ont servi à bâtir le patrimoine alentour. Le vignoble y est aujourd'hui une activité importante, comme à Eyrenville.

BOISSE (à 4,5 km)

Deux beaux moulins à vent jumeaux créent la surprise au cœur du village, tandis que la Tour de Boisse, un vestige du château, est demeurée vent debout.

LA ROQUE-GAGEAC

Blotti contre les hautes parois de calcaire qui surplombe l'Espérance, le village a préservé la mémoire de sa rivière et des gabarriers d'antan. Sous le fort troglodytique, un jardin exotique fleuri a envahi les ruelles médiévales.





© Jean-Daniel Sudres


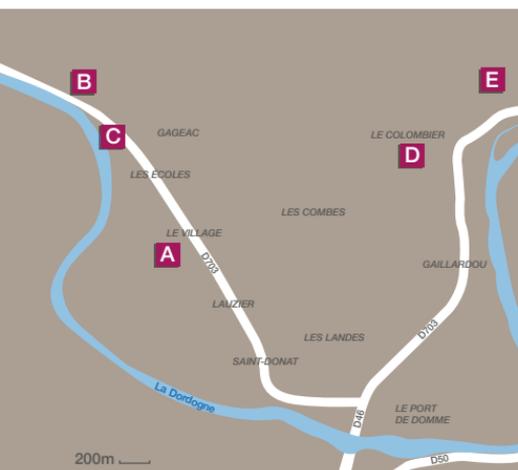
Entre la falaise et la rivière

Les belles demeures de pierre ocre et aux toitures de lauze semblent avoir été sculptées dans la falaise. Pour grimper sous les frondaisons rocheuses exposées plein sud, les ruelles ont pris des allures de paradis terrestre et conduisent à la petite église Notre-Dame de la Roque, au manoir de Tarde, sur des promontoires d'où l'on voit l'étonnant château néoclassique de la Malartrie (érigé en 1901 !) ou encore les bâtiments jumeaux de la Maladrerie. Là, les itinéraires se dessinent entre les lauriers roses, les palmiers, les bougainvilliers, les grenadiers, les cactus, les agrumes et même les bananiers d'un étonnant jardin exotique **A** qui serpente à travers le village et à l'accès entièrement libre.



© Bertrand Bieger

Le fort troglodytique a été sculpté à l'époque du Moyen Âge dans la falaise qui domine le village. Ni les Anglais, pendant la guerre de Cent ans, ni les protestants, pendant les guerres de Religion, ne réussirent à le prendre d'assaut.



© Tilia Czarny-Asiök

Se régaler à La Belle Étoile

Un patio ouvert sur l'horizon, une terrasse ombragée, le restaurant de La Belle Étoile **B** est une ancienne auberge de gabariers. C'est ici qu'officie Régis Ongaro, représentant de la 4^e génération devant ces mêmes fourneaux. Le chef larouquois privilégie les traditions tout en laissant place aux notes personnelles et raffinées que lui inspirent la qualité des produits locaux et les saisons.



© Tilia Czarny-Asiök



© Bertrand Rieger

Dans le sillage des gabarriers

Abandonnée après l'arrivée du train, la navigation fluviale a marqué l'histoire de toute la vallée de la Dordogne. La vie des gabarriers de « La Rivière Espérance » – pour reprendre le titre d'un roman de Christian Signol adapté pour la télévision avec succès – perdue aujourd'hui au travers de croisières d'environ une heure, à bord de bateaux qui sont de fidèles répliques des embarcations à fond plat du XVIII^e siècle. Pour en découvrir davantage à l'amont, les plus courageux préféreront explorer en canoë, à la force des rames, les méandres de la rivière  et des sites remarquables dont les « Pendoilles » (hautes falaises aux roches toutes en courbes qui tombent à pic dans l'eau).



© Jean-Daniel Sudres



© Titia Camrizey-Jasick

Michel Léger,
propriétaire des Gabares Norbert

« Transmettre l'histoire du fleuve »

« La Roque-Gageac, c'est un mariage magnifique entre la pierre et l'eau : nous avons beaucoup de chance de travailler dans un tel décor. Je suis très attaché à l'entreprise familiale qui nous permet de transmettre l'histoire du fleuve et des bateliers d'autrefois, mais aussi celle des hommes qui ont vécu ici. La Roque-Gageac était un port gabarier et un comptoir de négoce... Partout, il en reste les traces. En abordant la rivière par son lit, nous pouvons aussi approcher la faune de l'eau et de ses berges au plus près, pour découvrir un écosystème préservé, au cœur du bassin de la Dordogne, qui a été classé Réserve mondiale de biosphère par l'Unesco en juillet 2012. » ♦

LA PETITE HISTOIRE

Vestige de la Renaissance

Le manoir de Tarde se découpe sur la falaise en plein cœur du village. C'est sous cette falaise que naquit et mourut Jean Tarde (1561-1636), chanoine théologal et vicaire général du diocèse de Sarlat. Amateur plus qu'éclairé dans toutes les sciences, dont l'astronomie, le chanoine avait rencontré Galilée lors d'un voyage en Italie. Pour sceller leur amitié, ce dernier avait offert l'une des toutes premières lunettes astronomiques au Périgourdin. ♦



© Titia Camrizey-Jasick

L'ESSENTIEL

LOISIRS

◆ Gabares Norbert

Billetterie sur le parking de la Dordogne
Tél. : 05 53 29 40 44
www.norbert.fr
Tous les jours de fin mars au 31 octobre.
10h-18h. Réservation conseillée en été.

◆ Les Gabarres Caminades

Billetterie sur le parking de la Dordogne
Tél. : 05 53 29 40 95
Tous les jours de Pâques à la Toussaint.
Réservation conseillée en été.

◆ Canoë Vacances

Lespinnasse
Tél. : 05 53 28 17 07
www.canoevacances.com
Canoës et kayak en location. Trois parcours de 9 à 25 km :
14, 17 et 22 €.

HÔTELS-RESTAURANTS

◆ La Belle Étoile

Le Bourg
Tél. : 05 53 29 51 44
www.hotel-belle-etoile-dordogne.fr
Ouvert du 1^{er} avril au 1^{er} novembre.
Nuit 55-130 €.
Menus 29-50 €.

◆ Ferme auberge

Le colombier **D**
24250 Gageac
Tél. : 05 53 28 33 97

◆ Ferme auberge

La ferme fleurie **E**
24250 Gageac
Tél. : 05 53 28 33 39

ÉVÈNEMENTS

◆ Marché de

producteurs de pays
Tous les vendredis matin, de mai à septembre, près de la halle, sur le parking de la Dordogne.

◆ Feux d'artifice

L'une des plus belles prestations pyrotechniques de la vallée, précédée d'une descente en canoë aux flambeaux sur la Dordogne, 1^{re} semaine d'août.

◆ Marché des gourmands et des gourmets

Gourmandises et vins de toutes les régions de France durant deux jours au cours du 3^e week-end d'août, autour de la halle.



Pour tout complément d'information

Office de tourisme du Périgord noir

Le Bourg, Tél. : 05 53 29 17 01
www.sarlat-tourisme.com/la-roque-gageac

Mairie

Le Bourg, Tél. : 05 53 29 51 52
www.laroquegageac.jimdo.com



POURSUIVEZ VOTRE CHEMIN...

CÉNAC-ET-SAINT-JULIEN

(à 6 km)

CARSAC-AILLAC (à 11 km)

Situé à la confluence du ruisseau l'Énéa avec la Dordogne, le vieux bourg de Carsac et son église, comme les moulins ou encore les barques amarrées en contre-bas offrent des images typiques du Périgord noir.

Au pied de Domme, sur la rive gauche de la Dordogne, Cénac recèle entre autres en son prieuré une abside à cinq baies qui date de la fin du XI^e siècle, et « Thermidor », un imposant plateau planté vers 1750 dans le parc du Thouron.

CASTELNAUD-LA-CHAPELLE

(à 6 km)

Sur l'autre rive de la Dordogne, Castelnaud aligne quatre châteaux : une forteresse avec son musée de la guerre au Moyen Âge, Lacoste et ses jardins, Fayrac et Les Milandes, qui a appartenu à Joséphine Baker.

PAGE 47

LES EYZIES-DE-TAYAC-SIREUIL

Capitale mondiale de la préhistoire et berceau du tourisme en Périgord depuis les grandes découvertes archéologiques du XIX^e siècle, la cité de Cro-Magnon raconte 400 000 ans d'histoire. Voyage dans le temps.





© Thia Carrisey-Jasack

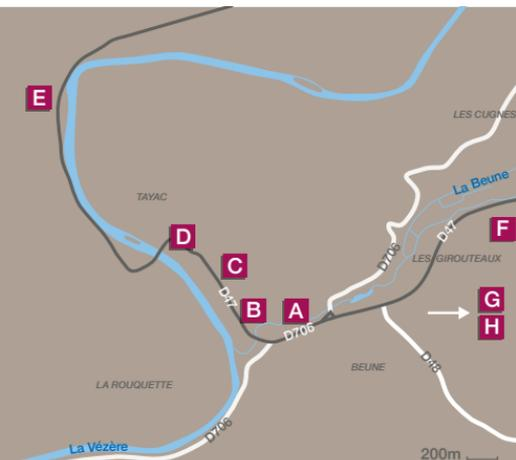
Un retour aux origines

Faites un pèlerinage aux sources de l'humanité. Depuis le Pôle international de la Préhistoire (*ci-dessous*) **A** et ses ateliers initiatiques, il est facile de rayonner vers l'ensemble des sites du village: sur la gauche, visitez le musée national de Préhistoire **B** qui contient une grande partie des collections extraites des gisements de la vallée. Continuez sur l'amont de la Vézère pour comprendre les enjeux des fouilles archéologiques à l'Abri Pataud **C** et rendre hommage un peu plus haut à Cro-Magnon **D** ; enfin, partez à l'assaut des roches pour vous émerveiller devant les dentelles cristallines de la grotte du Grand-Roc (*ci-dessus*) **E**. À 1,5 km des Eyzies, à droite du Pôle, découvrez les grottes des Combarelles **F**, ornées de plus de 500 gravures.



© Bertrand Rieger

L'hôtel-restaurant Les Glycines **D**, ancien relais de poste du XIX^e siècle aujourd'hui affilié Châteaux & Hôtels Collection, offre à ses clients un moment de farniente au bord de la piscine ou un repas gastronomique qui fait la part belle aux produits locaux.



Le terroir transcendé


Établissement de prestige existant depuis plus de 150 ans, l'hôtel-restaurant des Glycines **D** propose une hôtellerie de charme et une cuisine gastronomique (*ci-contre*) alimentée par le potager de l'hôtel. Les plus : la piscine extérieure et le spa. Pour un menu aux accents de tradition, Laugerie Basse **E**, au cœur de la falaise de Grand-Roc, dispose d'une terrasse qui domine la Vézère. Goûtez leur gâteau aux noix, au moelleux unique.



© Tilia Gornitzky-Jasick

Commarque, millefeuille du temps

À l'écart de Sireuil, dans la vallée de la Beune, le site de Commarque **I** témoigne dans ses roches et dans ses murs de l'activité des hommes au fil des siècles. Les récentes campagnes de restauration qui y ont été menées ont su préserver toute la magie des lieux. Ici, les mystères des siècles se racontent d'abris troglodytiques en ruelles d'un castrum fortifié du Moyen Âge, de donjon en maisons de chevaliers. Après une balade dans les sous-bois, la découverte de l'ensemble des bâtiments et de leur environnement est inoubliable. Nouveauté 2016 : la visite des grandes salles des corps de logis, au terme d'une restauration de plus d'un an.



© Bertrand Rieger



LA PETITE HISTOIRE



© Titta Carrizay-Jesick

Jean-Max Touron, propriétaire de plusieurs sites préhistoriques et troglodytiques

« Je suis un gardien provisoire de l'Histoire »

« J'ai été imprégné de préhistoire depuis le berceau, avec mes parents. Puis j'ai eu la chance de rencontrer l'abbé Breuil. En grandissant, mes centres d'intérêt se sont tout naturellement dessinés autour de nos origines et du troglodytisme. Je ne me définis pas comme le propriétaire à part entière des sites qui m'appartiennent comme l'Abri Cro-Magnon **D** et le Roc de Cazelle **G** que j'ai réhabilités, mais plutôt comme un gardien provisoire de l'Histoire et du patrimoine. Ces sites, comme les Eyzies et leur décor majestueux, ce sont des morceaux d'éternité ! Ici, sous les falaises et en prenant la mesure des millénaires qui nous séparent de nos ancêtres, nous voyons resurgir nos racines. » ♦

Notre ancêtre Cro-Magnon

C'est en 1868, pendant la construction d'une route voisine de la voie ferrée, que furent découverts cinq squelettes humains sous l'abri-sous-roche de Cro-Magnon, à l'entrée du village des Eyzies, en direction de Tayac. Cro signifie « creux » en périgourdin et « Magnon » pourrait être le nom de son propriétaire. Malgré son âge – 35 000 ans – l'Homme de Cro-Magnon, appelé plus savamment « Homo sapiens sapiens »... C'est nous ! ♦



© Bertrand Rieger



© Bertrand Plegier

Faune du Froid


Un musée qui rend la préhistoire vivante

Depuis sa création au début du XX^e siècle, le musée national de Préhistoire est un lieu de référence pour les préhistoriens comme pour les visiteurs. Son extension, ouverte en 2004, offre au public de meilleures conditions de visite. Plus de 18 000 pièces sont exposées sur une surface de près de 1 500 m² dans une muséographie entièrement repensée. Elle valorise notamment le moulage d'un impressionnant rhinocéros laineux (*ci-dessus*) découvert en Pologne ou, au bout d'un troublant tapis d'empreintes de pas (*ci-contre*), celui d'un adolescent dont le squelette a été retrouvé au Kenya. Vous découvrirez aussi des animaux sculptés dans la roche (*ci-dessous*).



© Bertrand Plegier

Long boyau de 120 mètres de long d'où partent trois galeries latérales, Font-de-Gaume est la seule grotte encore ouverte au public d'Europe à présenter des peintures polychromes authentiques : plus de deux cents figurations peintes ou gravées de bisons, mammoths, humains...



Des visites guidées passionnantes

Proposées par le Centre des Monuments nationaux, les visites conférences des gisements de référence de la vallée de la Vézère sont l'unique occasion offerte au visiteur d'approcher au plus près l'intimité de ceux qui ont vécu dans ces hauts lieux de la préhistoire. Les conférenciers sont passionnants et le voyage inoubliable. Uniquement sur réservation au 05 53 06 86 00.

L'ESSENTIEL

VISITES

◆ **Musée national de Préhistoire**
1, rue du Musée
Tél.: 05 53 06 45 65
www.musee-prehistoire-eyzies.fr
Ouvert tjlj en juillet-août, 9h30-18h30. Sinon, fermé le mardi.
Tarifs 6€ à 4,50€.

◆ **Grotte de Font-de-Gaume**
4, avenue des Grottes
Tél.: 05 53 06 86 00
www.font-de-gaume.monuments-nationaux.fr
Ouvert tjlj sauf samedi du 15/05 au 15/09 9h30-17h30. Sinon, avec interruption le midi.
Tarifs 7,50€ à 4,50€.

◆ **L'Abri Pataud**
20, rue du Moyen Âge
Tél.: 05 53 06 92 46
www.mnhn.fr/fr/visitez/lieux/abri-pataud
Ouvert du 1/04 au 15/10.
5€, 3,50€ (étudiants et 18-25 ans).

◆ **Les Grottes du Roc-de-Cazelle**
Route de Sarlat
Tél.: 05 53 59 46 11
www.rocdecazelle.com
Ouvert toute l'année.
8€, 4,50€ (5-13 ans), 7€ (étudiants).

◆ **Château de Commarque**
Sireuil
Tél.: 05 53 59 00 25
www.commarque.com
Ouvert d'avril à la fin des vacances de la Toussaint
8€, 6€ (13-17 ans), 4€ (6-12 ans).

HÔTELS - RESTAURANTS

◆ **Les Glycines**
4, avenue de Laugerie
Tél.: 05 53 06 97 07
www.les-glycines-dordogne.com
Nuit: 128€ en chambre classique, 253€ en junior suite. Restaurants: le Bistro et le «1862» proposant un menu autour de la truffe.

◆ **Laugerie Basse**
Falaise de Grand-Roc
Tél.: 05 53 06 97 91
www.laugerie-basse.com
Formule à partir de 11€.

ÉVÈNEMENT

◆ **Marché hebdomadaire**
le lundi, d'avril à octobre, 8h-13h.



Pour tout complément d'information

Office de tourisme Lascaux-Dordogne, Vallée Vézère
19 av. de la Préhistoire
24620 Les Eyzies
Tél.: 05 53 06 97 05
www.lascaux-dordogne.com

Mairie
4 place de la Mairie
Tél.: 05 53 06 97 15
www.leseyzies.fr



POURSUIVEZ VOTRE CHEMIN...

TURSAC (à 6 km)

En amont de la vallée, il faut découvrir l'élevage d'oies des Granges à la sortie du village puis, plus loin, le parcours initiatique du Préhistoparc. Poursuivre enfin jusqu'à la Maison forte de Reignac, château-falaise entièrement meublé.

CAMPAGNE (à 6 km)

Très récemment réaménagé à la façon des jardins anglais du XIX^e siècle, le parc du château de Campagne est surplombé par une forêt départementale ouverte à la pratique de la randonnée (pédestre, VTT...), l'escalade, la spéléologie, etc.

SAINT-CIRQ (à 6 km)

Sous la falaise de la rive droite de la Vézère, ce petit bourg typique est doté d'une église au beau clocher-mur. Les artistes du paléolithique ont orné les parois de la grotte dite « du Sorcier » il y a 17 000 ans, avec une représentation anthropomorphique très rare pour l'époque.



LIMEUIL

Village médiéval à la confluence de la Dordogne et de la Vézère, l'ancien port de gabarriers a connu les soubresauts de l'Histoire et diverses invasions tout en conservant de superbes vestiges.





Du port aux fortifications

La ville close de Limeuil est en totalité classée au répertoire des Monuments historiques... et elle le vaut bien ! Derrière la porte du Port **A** et la belle façade XV^e de l'Ancre du Salut, les témoins de l'Histoire se succèdent à bon rythme : l'ancien couvent des Récollets, les échoppes des artisans et enfin, la maison du Porche qui marque le passage entre le village bas et le village haut. Quelques maisons ont gardé leur caractère médiéval. En poursuivant au-dessus de la porte du Récluzou des XV^e et XVI^e siècles (*ci-contre*), on arrive à la maison dite de la Justice pour entrer enfin dans l'église Sainte-Catherine (*ci-dessus*) où a été placée la Vierge noire, protectrice des bateliers depuis le XVII^e siècle.



Située dans le village haut, la porte du Récluzou est l'une des quatre portes de l'enceinte fortifiée de Limeuil, reconstruite après la guerre de Cent Ans. Elle marquait la limite entre la ville et la campagne.



Le bon accueil

Dans le village haut, sur la terrasse ombragée d'une glycine centenaire, le restaurant Au bon Accueil **C** (*ci-contre*) propose des spécialités maison comme des escargots aux cèpes ou encore une fricassée de porc à la bière de Limeuil. Terrasse également, au bord de l'eau cette fois, À l'Ancre du Salut **A**, pour déguster en toute simplicité grillades et salades en regardant s'unir les courants des deux rivières.





© Thia Carrey-Jasch

Au-dessus du confluent, un panorama à 360°

Sur l'emplacement de l'ancien château fort de Limeuil, les jardins panoramiques **B** dominent le village médiéval et surplombent la confluence Dordogne-Vézère **D** avec un panorama à 360° (*ci-dessus*). Des jardins thématiques, pédagogiques, ludiques et interactifs ont ici été aménagés au cœur d'un parc à l'anglaise de 2 hectares. Pour les enfants et toute la famille, un jeu de piste et des ateliers nature égagent la visite au fil des saisons. Pour compléter l'ensemble, une boutique spécialisée avec de nombreux ouvrages sur le jardinage et une « taverne aux plantes » permettent de poursuivre l'aventure.

© Bertrand Réger





© Titia Camrizey-Jaick



Antoine Mallemouche,
brasseur de bière, La Lutine

« *Toujours quelque chose à découvrir* »

« Mon père a été le souffleur de verre de Limeuil jusqu'en 2009. J'ai parcouru le village dans tous les sens depuis que je sais marcher. En été, le port prend des allures de station balnéaire et j'allais tous les après-midi à la plage. Imaginez le nombre de fois où j'ai pu grimper et dévaler les carreynous (ruelles) qui partent autour des portes des anciennes fortifications ! Et bien, même en ayant vécu ici depuis toujours, je découvre à chaque balade quelque chose de nouveau : une sculpture sur un mur, une gravure au-dessus d'un porche... Installée ici depuis 2001, notre brasserie fait désormais partie de ce beau paysage. Notre bière bio s'y est complètement enracinée : la Lutine **E** est aujourd'hui indissociable de Limeuil. » ♦

LA PETITE HISTOIRE

Espionne de la reine

Née en 1531 du mariage de Gilles de la Tour, seigneur de Limeuil, et de Marguerite de la Cropte, dame de Lanquais, Isabeau de Limeuil n'a pas dix-sept ans lorsqu'elle devient dame d'honneur de Catherine de Médicis. Selon ses contemporains, dont Ronsard et Brantôme, elle était d'une grande beauté. Elle intégra rapidement « l'escadron volant » de la reine mère, composé de jeunes filles chargées de séduire les puissants et surtout les intrigants du royaume pour en déjouer les traîtrises. ♦



© Titia Camrizey-Jaick

L'ESSENTIEL

VISITES

◆ Les Jardins

panoramiques

Place des Fossés
Limeuil-Haut
Tél.: 05 53 73 26 13
www.jardins-panoramiques.com
Ouverts tous les jours
d'avril à octobre ;
juillet-août : 8h-20h. Pour
les autres mois, horaires
variables selon saison.
8 € - 5 € (6-18 ans).

◆ Brasserie La Lutine

Route du Bugue
Tél.: 05 53 57 47 80
www.lalutine.com
Boutique ouverte tous
les jours, sauf week-end
hors saison.

◆ Souffleur de verre

Route de Trémolat **F**
Tél.: 05 53 63 38 96
www.nicolas-guiffet-
verrier.com
Atelier ouvert tous les
jours de la semaine
10h30-12h30
et 14h-19h.

HÔTELS - RESTAURANTS

◆ Au Bon Accueil

Limeuil Haut
Tél.: 05 53 63 30 97
www.au-bon-accueil-
limeuil.com
Ouvert du 1^{er} avril au
1^{er} novembre.
Menus : 20-28 €.
Nuit chambres d'hôtes
avec petit-déj. : 80 €

◆ À l'Ancre de Salut

Le Port
Tél.: 05 53 63 39 29
www.alancredosalut.com
Bar toute l'année,
brasserie d'avril à la
Toussaint. Juil.-août :
8h-minuit.

ÉVÈNEMENTS

◆ Marchés gourmands

En nocturne avec
dégustation, tous les
dimanches soir en été.

◆ Marché des potiers

Sur le port, avec
démonstrations,
3^e week-end de juillet.



Pour tout
complément
d'information

Service du tourisme de Limeuil

Le Bourg
Tél.: 05 53 63 38 90
www.limeuil-en-perigord.com

Mairie

Rue du Port
Tél.: 05 53 23 29 56
www.limeuil-en-perigord.com/fr/mairie



POURSUIVEZ VOTRE CHEMIN...

PAUNAT (à 5 km)

Le petit patrimoine (lavoir, fontaine) a été restauré pour rivaliser avec les demeures typiques et l'imposante abbatale, dont les origines remontent au VIII^e siècle.

AUDRIX (à 10 km)

Sur les hauteurs, à la ligne de partage des eaux entre la Vézère et la Dordogne, le gouffre de Proumeyssac est la plus grande cavité aménagée du Périgord. C'est un univers souterrain féérique, justement baptisé « la cathédrale de cristal ».

LE BUGUE (à 6 km)

C'est dans cette commune très vivante, traversée par la Vézère, que les visiteurs trouveront le village médiéval reconstitué du Bournat, l'aquarium du Périgord noir et, depuis avril 2016, l'invitation à la découverte interactive du Labyrinthe préhistorique.



MONBAZILLAC

La seule évocation de son nom suffit à émoustiller les papilles des œnophiles ! Perle du Périgord pourpre, Monbazillac est en effet célèbre dans le monde entier pour son vin blanc liquoreux couleur or. On le dégustera – entre autres – au château de Monbazillac, qui domine fièrement Bergerac et la vallée de la Dordogne.





© Philippe Roy


Un village posé au milieu des vignes

Lové au sein d'une mer de vignes, sur la rive gauche de la Dordogne, le village séduit par ses sobres maisons de pierre blanche, son église datant du début du XVII^e siècle, ses nombreux domaines viticoles ou encore son manoir de Fonvieille du XVI^e siècle. Mais le joyau du village est sans conteste le château de Monbazillac (*ci-dessus*), qui veille, majestueux, telle une vigie, sur le vignoble. Propriété de la cave coopérative depuis 1960, l'édifice, classé Monument historique, a été construit au XVI^e siècle dans un style élégant à mi-chemin entre le gothique et la Renaissance. Depuis sa terrasse, vous attend une vue à couper le souffle sur la vallée de la Dordogne et Bergerac.



© Philippe Roy

À l'intérieur du château de Monbazillac, vous vous promènerez à travers une vingtaine de pièces meublées d'époque, où sont présentées des expositions permanentes sur l'histoire locale et régionale. Sans oublier, ensuite, la visite des caves voûtées.



Tester la magie d'un restaurant étoilé

C'est l'une des plus belles adresses de Dordogne. Au sommet d'un coteau, la Tour des Vents offre un panorama incomparable sur le vignoble de Monbazillac. Le chef étoilé Damien Fagette, formé auprès de Marie Rougier Salvat, y concocte une cuisine audacieuse. Un exemple pour vous mettre en bouche ? Le ris de veau doré au sautoir, accompagné de son beignet de salsifis.



© Michel Dartenes/Studio de l'image



© Bertrand Rieger

Savouer le plus célèbre des vins liquoreux

Impensable de visiter Bergerac sans effectuer une dégustation dans l'un des domaines où l'on produit le monbazillac. D'une grande élégance avec sa robe or, ce puissant vin liquoreux, aux arômes de miel et d'épicéa, est issu de l'assemblage de trois cépages (sémillon, muscadelle, sauvignon). Cultivé par quelque 100 viticulteurs, récolté à la main pour ne choisir que les grains atteints par la fameuse « pourriture noble », le vignoble s'étend sur 3600 hectares. Le monbazillac se déguste en apéritif, et se marie à merveille avec un foie gras, un fromage persillé, ou avec un dessert légèrement parfumé.



© Bertrand Rieger



LA PETITE HISTOIRE



© Lolo Mazarley

Yohan Durand,
champion de courses de fond et demi-fond

« Travailler la vigne, c'est de l'endurance »

« J'habite aujourd'hui à Bergerac mais j'ai passé mon enfance et mon adolescence dans le paisible village de Monbazillac, où mes parents sont viticulteurs. Au château Les Maules, ils produisent du monbazillac et du bergerac rouge. J'ai grandi dans ce monde viticole et je pense que c'est ce qui a forgé ma personnalité. De la passion, du travail acharné, de la persévérance... tout comme la course ! Je connais chaque sentier viticole, chaque coteau, chaque parcelle de vigne, car c'est là que j'ai commencé à courir. Dès que je peux, je retourne à Monbazillac, fief de notre famille, pour me ressourcer, évacuer la pression après l'entraînement ou la compétition. Je m'autorise même un petit verre de temps en temps pour continuer à entretenir le palais ! Je n'exclus pas de revenir travailler un jour dans le monde viticole. » ♦

Des moines coupables ?

La tradition orale veut que, au X^e siècle, les moines du prieuré Saint-Martin de Bergerac aient un temps oublié de s'occuper de leurs vignes et qu'ainsi se développa le *botrytis cinerea*, le champignon à l'origine de la pourriture noble qui fera toute la renommée du monbazillac ! On raconte que jadis, un Bergeracois fut reçu au Vatican et présenté comme bourgeois de Bergerac. Le pape dit alors : « Ah ! Bergerac, près de Monbazillac, sans doute ! » ♦



© Jean-Marc Barrère

L'ESSENTIEL

VISITES

◆ **Château de Monbazillac**
Tél. : 05 53 61 52 52
www.chateau-monbazillac.com
Renseignements sur les horaires d'ouverture par téléphone.
Plein tarif : 7,50 €.

DÉGUSTATIONS

◆ **Domaine de La Lande**
Fabrice Camus
Marsol
Tél. : 06 08 56 92 36
www.domaine-de-la-lande.com
Tous les jours 9h-19h
Dégustation dans le caveau. Visite complète de l'exploitation sur rendez-vous.

◆ **Château Tirecul La Gravière**
Bruno Bilancini
Lieu-dit Tire-Cul
Tél. : 05 47 77 07 60

www.tirecul-la-graviere.fr
Toute l'année lun-ven.
Sam.-dim. sur rendez-vous. Dégustation de vin haut de gamme.

◆ **Château Haute Fonrousse**
Stéphane Géraud
La Haute Fonrousse
Tél. : 06 14 22 15 04

◆ **Château Péroudier**
Charles Loisy
Lieu-dit Le Péroudier
Tél. : 05 53 58 30 04
Dégustation de vins
Juin à mi-septembre
10h-19h, hors saison sur rendez-vous l'après-midi.

RESTAURANTS

◆ **La Tour des Vents**
Moulin de Malfourat
Tél. : 05 53 58 30 10
www.tourdesvents.com
Formule déjeuner à partir de 29 €. Menus 34-75€.

ÉVÈNEMENT

◆ **Marché nocturne**
le dimanche soir
en juillet et août.



Pour tout complément d'information

Maison du tourisme et des vins de Monbazillac
Le Bourg, 24240 Monbazillac
Tél. : 05 53 22 39 12
www.pays-des-bastides.com

Office de tourisme Bergerac-Sud Dordogne
97, rue Neuve-d'Argenson, 24100 Bergerac
Tél. : 05 53 57 03 11
www.bergerac-tourisme.com

Mairie
Le Bourg, 24240 Monbazillac
Tél. : 05 53 58 30 32
www.mairiemonbazillac.unblog.fr



POURSUIVEZ VOTRE CHEMIN...

ISSIGEAC (à 13 km)

Ancienne résidence des évêques de Sarlat, ce bijou médiéval séduit par sa douceur de vivre et les nombreux artisans qui y vivent. À découvrir au cœur du Périgord pourpre.

PAGE 75

BEAUMONT-DU-PÉRIGORD

(à 28 km)

Campée sur une colline, cette bastide bien préservée est dominée par l'impressionnante silhouette de son église-forteresse datant du Moyen Âge.

PAGE 15

MONPAZIER (à 40 km)

Cette cité, fondée par les Anglais en 1284, est la mieux préservée des bastides du Périgord. Sa belle place des Cornières constitue l'un des plus remarquables ensembles architecturaux du sud-ouest.

PAGE 107



MONPAZIER ET BIRON

Au sein des Plus Beaux Villages de France, cette petite cité est considérée comme la « bastide modèle » par excellence ! Magnifiquement préservée, elle séduira tous les amateurs d'architecture médiévale. À proximité immédiate, se trouve le monumental château de Biron, qui constituait le siège de l'une des quatre baronnies du Périgord.





© Bertrand Filiger

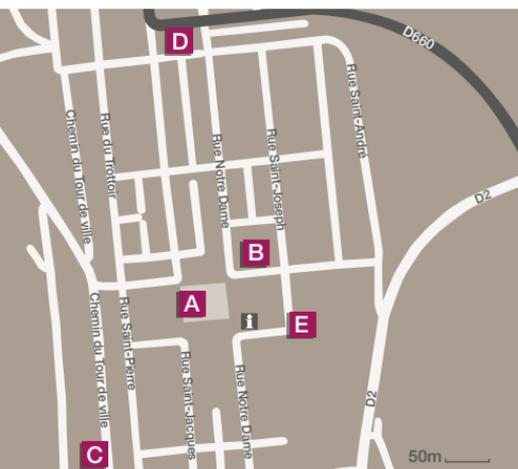
Arpentez l'une des plus belles bastides de France

C'est sans conteste la plus parfaite des bastides du Périgord. Fondée en 1284 pour le duc d'Aquitaine et roi d'Angleterre Édouard 1^{er}, Monpazier s'organise selon un plan rectangulaire en damier. En flânant de carreyrous en andrones, ces petits passages caractéristiques des bastides, vous admirerez un ensemble d'une harmonie médiévale rare. Cœur battant du village, la grande place **A** aligne d'exceptionnelles maisons de pierre à arcades gothiques. Quant à la halle, elle remonte au XIII^e siècle. Supportée par de lourds piliers en châtaignier, elle abrite d'anciennes mesures à grains.



© Philippe Roy

Au nord-est de la place centrale de Monpazier, l'église Saint-Dominique **B** classée aux Monuments historiques, a été édifiée du XII^e au XVI^e siècles. Elle mérite le détour pour son portail de style roman ainsi que pour son transept aux chapiteaux ornements.



© Bertrand Rieger

Entre cuisine gastro et plats de bistro

Pour savourer des plats gastronomiques tout en profitant d'un cadre architectural d'exception, rendez-vous à l'intimiste restaurant Éléonore, installé dans l'un des salons de l'hôtel Edward I^{er} **C** au sein d'une élégante et romantique gentilhomnière du XIX^e siècle (*ci-contre*). Autre ambiance, dans le cadre contemporain du Bistrot 2 **D**, au cœur du village, pour une assiette foie gras, cabécou, truite marinée.



© DR



La magie du château de Biron

C'était le siège de l'une des quatre baronnies du Périgord. Le château de Biron se dresse aujourd'hui sur un promontoire, au sud de Monpazier. Construit au XII^e siècle, il fut, durant 800 ans, la propriété de la famille Gontaut-Biron, qui l'agrandit considérablement au fil des siècles. Vous découvrirez la chapelle gothique, avec ses tombeaux sculptés, le château des Maréchaux, avec une charpente en carène, les salles Renaissance ou encore les cuisines voûtées. Quant à l'immense salle des États de Guyenne, elle servait, au Moyen Âge, de salle de réunions aux Baronnies du Périgord. Pour l'anecdote, Biron servit de cadre au film *La Fille d'Artagnan*.





© Philippe Matisse/Opapel/Leemage



Pierre Bellemare,
légende de la télévision et de la radio

**« Entre bois et prairies,
le paysage est d'une
grande quiétude »**

« Avant, notre maison d'été, c'était un voilier en Méditerranée. Mais quand j'ai réalisé que c'était le bateau qui pilotait et non l'inverse, j'ai décidé de chercher un endroit, sur le continent, où je retrouverais le calme et le silence de mes petites criques ! Des amis belges m'ont conseillé de venir par ici et j'ai adoré. Vergt-de-Biron est aujourd'hui le lieu de ma résidence principale. J'apprécie le paysage d'une grande douceur, entre forêts, prairies et petits ruisseaux. Peut-être qu'inconsciemment, cela m'a rappelé ma Suisse normande, dont je suis originaire, mais le climat y est bien meilleur ! Je participe le plus possible à la vie locale, pour une dictée ou une lecture, lors d'une fête du livre. » ♦

LA PETITE HISTOIRE

Tout sur les bastides

Pour tout comprendre de l'histoire de Monpazier et des centaines de bastides du sud-ouest de la France, la visite au Bastideum **E** est incontournable ! Installé au sein de l'ancien couvent des Récollets, ce Centre d'interprétation, à la fois pédagogique, ludique et interactif, permet de tout percevoir des secrets de l'urbanisme et de l'architecture emblématique des « villes nouvelles », élevées au Moyen Âge dans un contexte de rivalités entre rois de France et d'Angleterre. ♦



© Bertrand Rieglér

L'ESSENTIEL

VISITES

◆ Bastideum

Centre d'interprétation de Monpazier
8, rue Jean-Galmot
Tél. : 05 53 57 12 12
www.bastideum.fr
Ouvert d'avril à octobre
Tarif plein : 4,80 €.
Tarif jeune : 2,80 €.
Gratuit : - 8 ans.

◆ Château de Biron

24540 Biron
Tél. : 05 53 63 13 39
www.semitour.com/
site-touristique/
chateau-de-biron.
Fermé en janvier.
Tarif plein : 8,20 €.
Enfant 5-12 ans :
5,30 €.

HÔTELS-RESTAURANTS

◆ Le Bistrot 2

Place Foirail Nord
Tél. : 05 53 22 60 64
www.bistrot2.fr
Plat du jour : 11,75 €
Menus : 19-27,75 €.

◆ Restaurant

Eleonore
5, rue Saint-Pierre
Tél. : 05 53 22 44 00
www.hoteledward1er.
com
Menus : 30-51 €.

◆ Hôtel Edward 1^{er}

5, rue Saint-Pierre
Tél. : 05 53 22 44 00
www.hoteledward1er.
com
Nuit : 80-210 €.

ÉVÈNEMENTS

◆ **Marché hebdomadaire**
tous les jeudis matin.

◆ **Fête du livre**
Fin juillet.



Pour tout
complément
d'information

Point Information Tourisme de Monpazier

Place des Cornières, 24540 Monpazier
Tél. : 05 53 22 68 59
www.pays-des-bastides.com

Mairie

24, rue Notre-Dame, 24540 Monpazier
Tél. : 05 53 22 60 38
www.monpazier.fr



POURSUIVEZ VOTRE CHEMIN...

BEAUMONT-DU-PÉRIGORD

(à 15 km)

Cette coquette bastide fondée par les Anglais mérite le détour, ne serait-ce que pour admirer son imposante église fortifiée des XIII^e et XIV^e siècles, un chef-d'œuvre gothique.

PAGE 15

BELVÈS (à 15 km)

Perché sur un éperon rocheux, ce village fortifié s'orchestre autour de sa superbe halle du XV^e siècle. Ne manquez pas de visiter les cluzeaux, surprenants vestiges d'habitations troglodytiques.

PAGE 21

VILLEFRANCHE-DU-PÉRIGORD (à 20 km)

Doyenne des bastides françaises du Périgord, cette cité médiévale merveilleusement préservée est également renommée pour être la capitale régionale de la châtaigne.

PAGE 155



MONTIGNAC

Porte d'entrée de la Vallée de l'Homme qui abrite les grottes de Lascaux, Montignac affiche plus de 70 000 ans d'occupation humaine. Découvrir les strates du passé qui s'y superposent est passionnant.




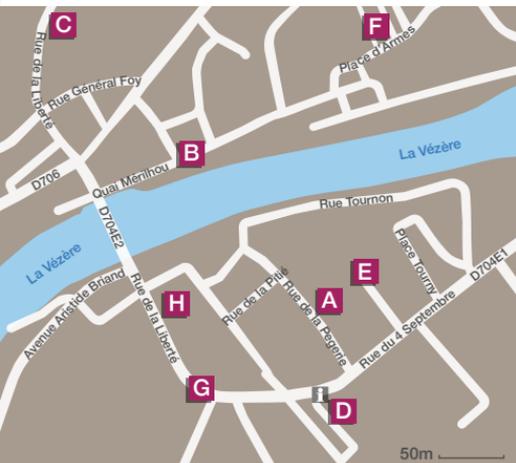


Au carrefour des siècles

Bien avant la découverte des grottes de Lascaux, Montignac jouait déjà un rôle majeur dans l'histoire du Périgord. De chaque côté de la Vézère, la richesse de son patrimoine architectural en atteste. La rue médiévale de la Pegerie, avec ses maisons à colombages du XIII^e siècle **A**, est un incontournable. Sur l'autre rive, les demeures à terrasses sur pilotis **B** sont classées Monuments historiques. Découvrez aussi l'hôpital Saint-Jean **D** (*ci-dessous*) avec ses arcades et sa chapelle (XIV^e), le couvent des Clarisses **E**, les hôtels particuliers du XVII^e **F**. Ensuite, direction l'église du XIV^e pour admirer son clocher **G**, puis la maison Duchêne **H**, réalisation néoclassique du XIX^e. Sans compter une flânerie sur les quais pour écouter la mémoire de la rivière.



Importante forteresse à l'époque médiévale, le château de Montignac **C** fut détruit en grande partie en 1825. La tour fortifiée, l'un des rares vestiges de cet édifice, vous transportera au temps la guerre de Cent Ans, quand la cité – place forte des comtes du Périgord – était une enclave française au sein des fiefs anglais.



À côté de l'église actuelle **C**, remarquez le portail gothique de l'ancienne église médiévale du Plô. C'est l'unique vestige de cet édifice construit au XIII^e siècle.



© Bertrand Rieger

Lascaux I, II, III ou IV ?

Lascaux I, la grotte originelle découverte en 1940 et surnommée «la Chapelle Sixtine de la préhistoire», avec ses peintures datant de 17 000 ans avant notre ère, a été fermée au public en 1963. Il s'agissait d'enrayer les biodégradations liées à sa surfréquentation. Le fac-similé, copie conforme des salles peintes, baptisé Lascaux II a ouvert en 1983. Sa réplique, réalisée sous forme de panneaux démontables, voyage avec succès dans le monde entier depuis 2012 sous le nom de Lascaux III. Enfin, le Centre international d'art pariétal qui ouvrira au public fin 2016 a pris l'appellation Lascaux IV.

© Philippe Roy





© Tilia Carrzey-Jasick



Thierry Felix, préhistorien

« *L'émotion est toujours palpable* »

« Si tu veux parler de l'universel, alors parle-moi d'abord de ton village ! Enlacée de collines, Montignac reflète ses façades dans la Vézère tout en archivant secrètement, dans son sol, les trésors du passé. C'est une bourgade pleine de vie. Chaque ruelle permet de gagner les collines alentour, parcourues par les hommes depuis la nuit des temps. L'une d'elles a livré la plus ancienne sépulture connue, celle du Néandertalien du Regourdou, tout en conservant le joyau mondial de l'art des cavernes, la mythique Lascaux ! Sacrée colline... Et l'émotion y est toujours palpable comme vous le constaterez si vous empruntez le Sentier de la découverte, itinéraire emblématique qui réunit désormais la colline de Lascaux et le village. » ♦

LA PETITE HISTOIRE

Les 4 inventeurs

Été 1940. Marcel Ravidat part à la recherche du légendaire souterrain qui conduirait au château de Montignac. Le chien Robot s'engouffre dans un trou de renard, que le jeune homme revient explorer avec trois comparses : Jacques Marsal, Georges Agniel et Simon Coencas. À la lueur d'une lampe de fortune, ils aperçoivent les premières peintures... Leur découverte sera vite relayée par les préhistoriens, dont l'abbé Breuil.



© Tilia Carrzey-Jasick



© Philippe Roy

Le culte de l'ours au Regourdou

Mis au jour en 1957 tout près de la grotte de Lascaux par Roger Constant, l'un des derniers « paysans préhistoriens », l'Homme du Regourdou est probablement le plus vieil habitant de Montignac. Les scientifiques, qui poursuivent les recherches in situ durant l'été devant les visiteurs, donnent à ce Néandertal un âge minimum de 70 000 ans. La présence d'ours sur le gisement laisse encore planer bien des mystères. De nos jours, on peut visiter les lieux des fouilles, le musée (*ci-dessus*) et le parc des ours vivants qui perpétuent le mythe du culte que les Néandertaliens auraient pu entretenir.



© Bertrand Rieger

Né de la rencontre, en 1983, de quelques amateurs de musique, le festival du Périgord noir est devenu l'un des plus grands rendez-vous de musique classique de la région. Il investit chaque année au mois d'août différents lieux d'exception au cœur de la vallée de la Vézère, et présentera en 2016, sa 34^e édition.



La cité des festivals

De fin juillet à début août, la ville vit sous d'autres latitudes avec Cultures aux cœurs, un festival de danse et de musique du monde qui chaque année, depuis 35 ans, reçoit plusieurs pays. Vous devrez revenir à Montignac les derniers jours de novembre pour assister aux projections et débats de DocumenTerre, festival du film documentaire lié aux enjeux de notre planète.



Les traditions passent à table

Magrets de canard, pommes de terre à la sarladaise, salades de gésiers... Ça fleurit bon le terroir dans les restaurants de la cité. Assiettes généreuses Chez Fanny, service en terrasse aux Berges de la Vézère et aux Pilotis (*ci-contre*). En s'écartant du centre-ville, Le Montignac annonce des produits 100% locaux tandis que Le 4 a remplacé Lou Cantou avec l'arrivée du chef réputé Jean-Bernard Lavaud.



L'ESSENTIEL

VISITES

◆ Grotte de Lascaux II

Sur la colline
Tél.: 05 53 51 95 03
www.les-grands-sites-duperigord.com
Fév.-mars :
10h-12h30/14-17h ;
avr.-mai et sept.-oct. :
9h30-18h ;
juil.-août : 9h-19h
10,5 € et 6,50 €
(5-12 ans).

◆ Le Regourdou

Sur la colline de Lascaux
Tél.: 05 53 51 81 23
www.regourdou.fr
Février à juin : 11h-18h ;
juil.-août : 10h-19h ;
sept.-oct.-nov. : 11h-18h.
Le billet d'entrée
comprend la visite guidée
ainsi que l'accès au
musée et au parc à ours :
6,20 €, 3,50 € (6-12
ans) ; atelier pariétal : 3€
Buvette et snack
sur place.

HÔTELS - RESTAURANTS

◆ Chez Fanny

Place de l'Église
Tél.: 05 53 51 23 78

◆ Le Montignac

Route des Eyzies
Tél. 05 53 50 94 86
www.montignacommerce.com

◆ Les Berges de la Vézère

Place Tourny
Tél.: 05 53 50 56 31
www.restaurantmontignac.fr

◆ Le « 4 »

Route des Eyzies
Tél.: 05 53 54 86 92

◆ Les Pilotis

6 rue Lafitte (rive droite)
Tél.: 05 53 50 88 15
www.restaurantlespilotis.com

BOUTIQUES

◆ Poëtic'Art verrier

Sculptures verrières
et vitraux.
Rue des Jardins.
Tél.: 05 53 50 28 84

DÉGUSTATION

◆ Foie gras Teyssier

Tél.: 05 53 51 83 00

◆ Maison Pellegris

Les Communaux
24290 Les Farges
Tél.: 05 53 51 79 00



Pour tout
complément
d'information

Office de tourisme

Lascaux-Dordogne, Vallée Vézère

Place Bertran-de-Born

Tél.: 05 53 51 82 60

www.lascaux-dordogne.com

Mairie

Place Yvon-Delbos

Tél.: 05 53 51 72 00

www.ville-montignac.com



POURSUIVEZ VOTRE CHEMIN...

AUBAS (à 5 km)

Le château de Sauveboeuf (style Louis XIII) recèle un étonnant musée sur la préhistoire. Sur une falaise nommée « au bout du monde », le point de vue panoramique domine toute la vallée.

THONAC (à 6 km)

Le château de Losse renferme, au sein de sa forteresse médiévale, un logis Renaissance et des jardins en terrasses, ainsi que l'Espace d'interprétation préhistorique et le parc animalier du Thot.

PEYZAC-LE-MOUSTIER

(à 12 km)

À l'aval de la Vézère, c'est la plus grande cité troglodytique fortifiée d'Europe. Une avancée rocheuse surplombe le village. C'est là que se trouve le gisement néandertalien éponyme du Moustier.

SAINT-AMAND- DE-COLY

Serrées autour de son imposante église fortifiée – considérée comme la plus belle du Périgord – les maisons de Saint-Amand dévoilent des harmonies d’ocre et de gris typiques des pierres et lauzes du pays.






Une abbatale aux allures de forteresse

La construction de l'abbatale (*ci-dessus*) a débuté au XII^e siècle avec l'abbé Guillaume dont le tombeau se trouve dans la chapelle nord. L'église a été fortifiée pendant la guerre de Cent Ans (1337-1453) pour protéger le village et sa communauté religieuse des assauts guerriers. La partie encore apparente de son système défensif témoigne de l'importance stratégique du site, qui occupait une surface de près de 6 000 mètres carrés. Les rues du village, patiemment restaurées, convergent vers le clocher-donjon de l'édifice. Du haut de ses 30 mètres, il domine fièrement le village et le vallon verdoyant qui l'entoure.



L'abbaye de Saint-Amand-de-Coly connue pendant tout le XIII^e siècle une longue période de prospérité et eut sous sa dépendance jusqu'à dix-neuf prieurés. Il ne reste aujourd'hui que l'église abbatiale. Mais depuis 1980, des sondages et des fouilles archéologiques ont été effectués. Ils ont permis, notamment, de retrouver le mur du cloître.



© Philippe Roy



© Bertrand Rieger

Dormir et se restaurer au cœur du village

L'Hôtel-restaurant de l'Abbaye est une halte privilégiée pour s'imprégner de l'atmosphère si particulière qui règne aux abords de l'église. Les hôtes de passage pourront savourer à table les produits du terroir périgourdin et apprécier dans les chambres au décor traditionnel une paix propice au repos. Cette année, le restaurant déménage pour s'installer juste en face de l'abbaye.



© Nita Carriay-Jaisioux



© Bertrand Rieger

Au fil des sentiers

Plusieurs circuits, avec une signalétique appropriée et des jeux pour les plus jeunes, sont proposés aux familles pour découvrir les secrets du village et son environnement. Parmi ceux-ci, le «circuit historique», pour une balade d'environ une heure, passe par divers monuments dont l'abbaye, le vieil hôpital et son lavoir, le séchoir... Davantage orienté nature, le «chemin des rapiettes*» promet une heure et quart de rencontre avec la petite faune et la flore des murets de pierre, en suivant les lézards et les salamandres.

* *Petits lézards, en patois périgourdin.*



© Philippe Boyer



© Tilia Czerny-Asack



Alain Lagorsse, dinandier

« Au village, on laisse le temps au temps »

« Le travail du cuivre et du laiton réclame du temps... Et ici, nous n'entretenons pas le même rapport avec le temps qu'en ville ! Je suis arrivé à Saint-Amand il y a maintenant 36 ans. Le village était perdu au fond de son vallon et l'abbaye, envahie par les ronces. Petit à petit, j'ai vu le décor changer, la commune s'embellir et les touristes arriver. Il y demeure un bel esprit de famille, dans une atmosphère de calme et de tranquillité propice à mes activités. Ici, c'est le sens de la vie qui prédomine. C'est idéal pour un artisanat comme le mien. Et pour le Compagnon du Tour de France que je suis, vivre à l'ombre de l'abbaye renforce encore le respect que m'inspirent les grands bâtisseurs d'autrefois. » ♦

LA PETITE HISTOIRE

Du nom d'un ermite

D'où vient le nom de Saint-Amand ? L'histoire religieuse du village rapporte qu'au milieu du VI^e siècle, Amand, un jeune noble, choisit de se consacrer à la vie monastique et d'évangéliser la population locale. Il se retire dans une grotte et c'est là, dit-on, qu'il mourut. Un monastère, dont on a retrouvé trace dans un écrit de 1048, aurait été construit sur son tombeau. Après sa mort, une communauté monastique s'installe sur le lieu qui prend le nom de Saint-Amand. ♦



© Bertrand Rieger

L'ESSENTIEL

VISITES

◆ Visite guidée de l'abbaye

Gratuites et organisées par l'association des Amis de Saint-Amand-de-Coly tout l'été.
Tél.: 05 53 51 04 56.

◆ Les sentiers d'interprétation

Les circuits sont en accès libre et gratuit. Document d'information à la Maison des gardes et au Point info tourisme en été.

Tél.: 05 53 51 47 85
www.sentier-interpretation-st-amand-de-coly.com

ÉVÈNEMENTS

◆ Marché de producteurs de pays

En juillet et août, tous les mardis soir à 18h, place du Séchoir.

◆ Aux saveurs de l'automne

Dernier week-end d'octobre, marché autour de la noix, la pomme et la truffe.

RESTAURANTS - HÉBERGEMENTS

◆ Hôtel-restaurant de l'Abbaye

Le Bourg
Menus : 26-33 €
Nuit : 59-98 €
Tél.: 05 53 51 68 50
www.hoteldelabbaye-lascaux.com

◆ Village Lascaux-Vacances

Camping ****
Tél.: 05 53 50 81 57
www.campinglascauxvacances.com

◆ Autres gîtes et chambres d'hôtes

sur le site de la commune, à la page « hébergements ».

◆ Festival du Périgord noir

Durant l'été, l'abbaye accueille des concerts de musique classique et de l'Académie de musique ancienne du festival du Périgord noir.
www.festivalmusiqueperigordnoir.com



Pour tout complément d'information

Point Info Tourisme

Maison des associations

Tél.: 09 64 01 46 39

Uniquement en juillet et août.

Office de tourisme Vallée Vézère

Place Bertran-de-Born, 24290 Montignac

Tél.: 05 53 51 82 60

www.lascaux-dordogne.com

Mairie

Le Bourg

Tél.: 05 53 51 47 85

www.saint-amand-de-coly.org/accueil.php



POURSUIVEZ VOTRE CHEMIN...

AUBAS (à 12 km)

En revenant vers Montignac, le château de Sauveboeuf se visite entre autres pour son étonnant musée sur la Préhistoire. Ne pas manquer le point de vue panoramique de l'Escaleyrou.

SERGEAC (à 16 km)

Le site préhistorique de Castel-Merle compte dix abris-sous-roche. Les lieux sont occupés depuis 85000 ans et recèlent l'une des plus anciennes expressions d'art pariétal en Europe.

SALIGNAC-EYVIGUES

(à 16 km)

Les Jardins à la française du manoir d'Eyrignac sont ouverts toute l'année. Ils sont l'œuvre d'une famille qui est propriétaire des lieux depuis le XVII^e siècle.



SAINT-GENIÈS

Le savoir-faire des bâtisseurs d'autrefois force l'admiration au détour d'une ruelle du village et dans les hameaux alentour. À Saint-Geniès, les superbes ocres du Périgord soulignent la beauté des maisons et des monuments magnifiquement préservés.





Des monuments superbement conservés

Un peu à l'écart de l'itinéraire qui relie Sarlat à Montignac, Saint-Geniès recèle trois bâtiments qui méritent le détour. D'abord, l'église Notre-Dame-de-l'Assomption et le château (*ci-dessous*), tous deux édifiés au XII^e siècle et modifiés du fait des guerres de Religion. Malgré la disparité de leurs styles architecturaux, l'ensemble dégage une belle harmonie. Ensuite, non loin de l'église, la chapelle gothique du Cheylard, à l'élévation étonnante, abrite de très belles fresques. En vous éloignant un peu, dans les hameaux de Genestal et de la Brousse, vous découvrirez un autre pan de patrimoine tout aussi bien conservé. Le château de Pelvézy, à 2 km à l'ouest du village de Saint-Geniès, a en revanche subi bien des destructions avant d'être entièrement restauré pour accueillir un centre de vacances.



La lauze, tradition ancestrale

La technique de réalisation d'un toit de lauze n'a pas changé depuis des siècles. La charpente, idéalement en bois de châtaignier, est faite pour supporter un poids de 500 à 800 kg au m² et répond à des règles géométriques strictes. Elle repose sur un mur d'au moins 50 cm d'épaisseur, associé à une pente de toit de 45°. Chaque pierre doit ensuite être posée dans les règles de l'art avec une grande précision pour que l'ensemble soit harmonieux, solide et étanche.



© Bertrand Rieger

Fondre de plaisir

Roland Manouvrier, artisan pâtissier et glacier de renom, a élaboré une centaine de parfums pour crèmes glacées et sorbets qui enchanteront vos papilles. Fruits, fleurs, feuilles du monde entier livrent leurs arômes dans des créations inédites : Marco Polo, Indochine, Basilic Instinct, ou tout simplement Fraise du Périgord, pour votre plus grand plaisir.



Si belles randonnées

À Saint-Geniès, comme dans tout le pays de Fénelon, l'environnement préservé sert de décor à plusieurs circuits thématiques de randonnées. Très bien balisés, certains sont aussi le siège d'événements ponctuels, à l'image de la Ronde des moulins début avril, ou de la Ronde des villages mi-octobre. À explorer en toutes saisons enfin, le sentier Entre pierres et lauzes et le Chemin des meuniers, avec des topo-guides disponibles à l'office de tourisme de Salignac.



© www.karondesvillages.com

L'ESSENTIEL

FOIE GRAS

Visite d'élevage, démonstration de gavage, vente directe

◆ La Ferme Minard

Le Méjat
Tél.: 05 53 28 97 55
www.foiegras-minard.com

◆ La Ferme de Fages

Fages
Tél.: 05 53 31 01 55
www.saveursdesaintgenies.com

◆ Sylvain Grangier

Saint-Dramont
Tél.: 05 53 29 18 38
www.douceurspaysannes.com

FERMES - AUBERGES

◆ La ferme du Chaffour

Le Chaffour
Tél.: 05 53 28 98 47
www.ferme-auberge-chaffour.com
Menus : 14-29,50 €, sur réservation.
Nuit : 61 €.

◆ La ferme des Genestes

Les Genestes
Tél.: 05 53 28 97 71
www.lesgenestes.com
Menus : 13-27 €. Nuit à partir de 48 €.

CAMPING

◆ Camping

La Bouquerie*****
24590 Saint-Geniès
Tél.: 05 53 28 98 22
ou 05 53 29 19 75
www.labouquerie.com

BOUTIQUE

◆ Glaces et sorbets du Périgord

ZAE Les Quatre Routes
Tél.: 05 53 28 29 44
www.parfumsdeglace.fr

ÉVÈNEMENTS

◆ Marché hebdomadaire

Le dimanche matin toute l'année.

◆ **Marché aux truffes** de décembre à fin

février, le dimanche.

◆ **Marché nocturne** en juillet et août, le mercredi 19h-23h.

◆ La Ronde des villages

Mi-octobre, un week-end de randonnée et

de découverte de produits du terroir et du patrimoine des villages alentour. Sur inscription à l'office tourisme du Pays de Fénelon à Salignac.



Pour tout complément d'information

Office de tourisme du Pays de Fénelon

Place du 19-Mars-1962,
24590 Salignac-Eyvignes
Tél.: 05 53 28 81 93

www.perigordnoir-valleedordogne.com

Mairie

Le Bourg
Tél.: 05 53 28 98 70
www.saintgenies.com



POURSUIVEZ VOTRE CHEMIN...

TAMNIÈS (à 10 km)

Ce bourg pittoresque domine la vallée de la Beune. Un petit musée d'initiation à la préhistoire collecte les trouvailles des habitants. Dans la vallée, un étang avec plage est aménagé pour les loisirs aquatiques.

THONAC (à 13 km)

Village-étape situé sur l'axe Montignac-Les Eyzies, il accueille le visiteur avec l'impressionnant château de Losse. À découvrir également : l'espace d'interprétation préhistorique et le parc animalier du Thot.

SAINT-CRÉPIN-ET-CARLUCET (à 7 km)

Née de la fusion de deux villages en 1825, cette commune abrite quatre monuments historiques : le château de Cipières dans son écrin vert, deux églises et la maison des Granges.



SAINT-JEAN-DE-CÔLE

Château, église, prieuré... Parmi Les Plus Beaux Villages de France, ce petit bourg arrosé par la Côle offre un condensé de monuments autour de sa grande place centrale. Saint-Jean-de-Côle, renommé depuis 35 ans pour ses Floralties, est sans conteste l'une des plus belles pépites à découvrir dans le Périgord vert.





Découvrir le bijou du Périgord vert

Particulièrement bien préservé, le cœur de Saint-Jean-de-Côle est une invitation à un voyage dans le temps, avec ses maisons à colombages et à galeries du XIV^e siècle, notamment dans la pittoresque rue du Fond-du-Bourg. Sur la grande place centrale de Saint-Jean, se dresse, imposant, le château de La Marthonie (*ci-dessus*), reconstruit à partir du XV^e siècle. Cette forteresse de style médiéval a la particularité d'être dotée d'une élégante aile à arcades du XVIII^e siècle. À proximité, on peut admirer le prieuré augustinien (*ci-dessous*), qui fut, au XI^e siècle, à l'origine de la fondation du village. Reconstitué après la guerre de Cent Ans, ce havre de paix a conservé une partie de son cloître.



L'église Saint-Jean-Baptiste date du XII^e siècle. Elle est en granit et de style romano-byzantin.

À l'extérieur, ont été sculptés 78 modillons figurant des végétaux ou des personnages symbolisant les péchés. Cette église se trouve à proximité du château de La Marthonie.



© Philippe Roy



© Bertrand Rejber

Des saveurs pour tous les palais

Institution du village, l'auberge Saint-Jean est ouverte toute l'année. Dans un cadre rustique et chaleureux, Benoît Cheval concocte des plats périgourdins hauts en saveur et en couleur, avec un réel talent pour la présentation (ris de veau, saumon à l'oseille...). En plein cœur de Saint-Jean, découvrez en saison La Perla ou À Table, deux établissements jouissant de très agréables terrasses avec vue.



© UR



© Bertrand Rieger

Passez le petit pont !

Emblème du village, le Vieux Pont de Saint-Jean enjambe majestueusement la Côle. De style roman, superbement restauré, il a été édifié vraisemblablement au XV^e siècle. Cet ouvrage dit à dos d'âne, à trois arches et pavé de galets, est doté d'avant-becs sur sa partie amont pour protéger les piles et faciliter l'écoulement de l'eau. Piétonnier aujourd'hui, le pont, situé sur la route entre Nontron et Thiviers, était jadis très fréquenté, avant d'être supplanté, au XIX^e siècle, par la départementale qui traverse le village.



© Bertrand Rieger



Thomas Monzka et son épouse,
créateurs du relais Cheval d'Or

« Un lieu idéalement paisible pour travailler »

« Je suis un Allemand tombé amoureux du Périgord. Je cherchais la perle rare pour m'y installer. En 1998, j'ai découvert un hameau abandonné du XVII^e siècle, en pleine nature : le lieu-dit Montgeoffroy. J'ai eu un vrai coup de cœur ! Nous l'avons acheté, puis peu à peu restauré dans le plus pur style régional, grâce à des artisans locaux d'exception. Nous nous y sommes installés et avons redonné vie à l'endroit. Il y a douze bâtiments dans ce hameau que nous avons rebaptisé Cheval d'Or. Nous y travaillons dans le domaine de la communication, de la publicité, dans le négoce des grands vins de Bordeaux, et nous accueillons également des séminaires. Dans ce lieu idyllique, ultra-paisible, entouré de bois et de champs, les entreprises viennent trouver le calme et la concentration pour travailler... » ♦

LA PETITE HISTOIRE

La fête des fleurs

Depuis 35 ans, les Florales constituent le grand rendez-vous régional des amoureux des belles plantes. Pendant deux jours, le 2^e week-end de mai, les fleurs sous toutes leurs formes sont à l'honneur. Une centaine de professionnels (pépiniéristes, horticulteurs, artisans d'art...) exposent des milliers de variétés, certaines bien connues, d'autres beaucoup plus exotiques. L'événement attire chaque année plusieurs milliers de visiteurs dans le village, pour l'occasion entièrement paré de fleurs ! ♦



© Père Igor/CC-BY-SA

L'ESSENTIEL

VISITES

- ◆ **Balades au village commentées**
de mi-juin à mi-septembre tous les jours de 11h à 16h, sauf le samedi. Tarif : 4 €. Office du tourisme
Tél.: 05 53 62 14 15
- ◆ **Atelier de Ona Volungeviciute, céramiste**
5, quartier Saint-Jacques
Tél.: 05 53 52 66 94

HÔTELS-RESTAURANTS À Saint-Jean-de-Côle

- ◆ **Le Saint-Jean**
Le Bourg
Tél.: 05 53 52 23 20
www.le-stjean.com
Menus 18-34 €.
- ◆ **La Perla café**
Place de l'Église
Tél.: 05 53 52 38 11
Menus 16-21 €.

- ◆ **À Table**
Le Bourg
Tél.: 05 53 62 18 90
Menus 16-21 €.

À proximité

- ◆ **Les Arômes**
11, rue Eugène-le-Roy
24460 Négrondes
Tél.: 05 53 52 53 58
www.lesaromes24.wix.com/les-aromes
Nuit : 46-75 €. Formule déjeuner : 13,50 €.
- ◆ **Ô Bois Dormant**
Lieu-dit Bosvert
24800 Lempzours
Tél.: 05 53 07 64 33
www.o-bois-dormant.voyage
Nuit en yourte ou en tente dès 70€, en cabane perchée dès 100 €.
- ◆ **Cheval d'Or**
M. et Mme Monzka
Lieu-dit Montgeoffroy
Tél.: 05 53 62 85 05

SÉMINAIRES, CAVE À VINS

ÉVÈNEMENTS

- ◆ **Les jeudis de Saint-Jean**
Concerts classiques organisés les jeudis en fin d'après-midi en juillet et août par l'Association pour la restauration de l'église de Saint-Jean-de-

Côle. plein tarif : 15 €. Gratuit pour les moins de 14 ans.

- ◆ **Les Floralties**
2^e week-end de mai dans tout le village. Plein tarif : 4 €. www.floralties-saintjean.fr



Pour tout complément d'information

Office de tourisme du Périgord gourmand

19, rue du Château, 24800 Saint-Jean-de-Côle
Tél.: 05 53 62 14 15
www.perigordgourmand.com

Mairie

5, rue de la Mairie, 24800 Saint-Jean-de-Côle
Tél.: 05 53 62 30 21
www.ville-saint-jean-de-cole.fr



POURSUIVEZ VOTRE CHEMIN...

BRANTÔME (à 19 km)

Sertie par les eaux de la Dronne et entourée d'une luxuriante végétation, la « Venise du Périgord » mérite le détour, ne serait-ce que pour sa prestigieuse abbaye bénédictine vieille de 1200 ans.

PAGE 39

BOURDEILLES (à 30 km)

Un vieux pont enjambant la Dronne, de pittoresques maisons coiffées de tuiles, la puissante silhouette d'un château médiéval... Impossible de ne pas tomber amoureux de ce village de carte postale!

PAGE 33

HAUTEFORT (à 20 km)


Aux portes du Périgord noir, à l'est de Périgueux, ce village est dominé par un magnifique et monumental château qui constitue l'une des très rares demeures « Grand Siècle » à visiter en Dordogne.

PAGE 69



SAINT-LÉON- SUR-VÉZÈRE

Au cœur de la vallée de l'Homme, ce village classé résiste paisiblement au temps qui passe. On flâne dans ses ruelles, on cherche la fraîcheur à l'ombre de ses pierres blondes ou au bord des eaux vives de la Vézère.



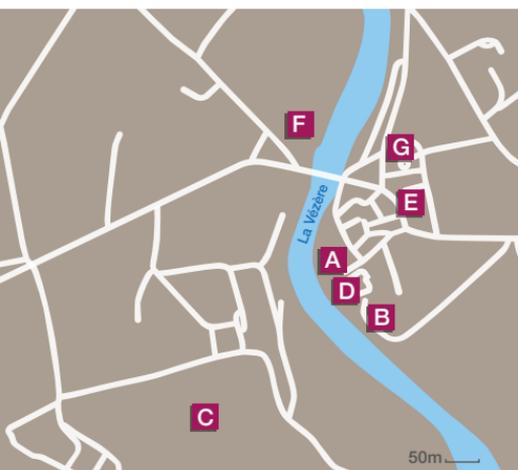


Douceur de vivre au bord de la Vézère

Lové dans un méandre de la Vézère, Saint-Léon a conservé l'authenticité de ses origines médiévales. Plusieurs itinéraires permettent de découvrir le village. Au gré des ruelles, les visiteurs peuvent admirer l'église romane des XI^e et XII^e siècles **A** – dont la restauration en 1965 a permis de découvrir plusieurs couches de fresques (*ci-dessous*) –, la chapelle expiatoire Sainte-Croix, les mâchicoulis du manoir de la Salle du XIV^e siècle, l'architecture gothique du château de Clérans (*ci-dessus*) **B**. À proximité, le site troglodytique et parc de loisirs du Conquil **C** ravira petits et grands.



Construite sur le site d'une villa gallo-romaine, l'église Sainte-Léonce **A** était à l'origine un prieuré bénédictin dépendant de l'abbaye de Sarlat. Intégralement couverte de lauzes, elle fut en partie reconstruite après avoir été endommagée par la crue de la Vézère de 1961.



© Philippe Roy

Gourmandises au bord de l'eau

Confortablement installé au bord de la rivière, il est facile de se laisser séduire par les propositions très appétissantes du Déjeuner sur l'Herbe **D** (*ci-contre*) : des tartines chaudes, des assiettes dégustation, de copieuses salades colorées 100% nature, une part de gâteau aux noix. Au cœur du village, le Restaurant de la Poste **E** affiche quant à lui des spécialités traditionnelles aux ingrédients emblématiques : cèpes, foie gras, magrets...



© Tilia Carntzley-Jeschke



Du sport en pleine nature

Saint-Léon est un point de départ idéal pour pratiquer des activités de pleine nature **F**. À commencer par le canoë-kayak : la Vézère reste sauvage et offre sur son linéaire des paysages et des sites qu'on ne peut aborder que depuis la rivière. Suivez-en le cours lors de randonnées sportives ou plus tranquilles : en VTT, sur les 560 km de chemins de l'Espace VTT Lascaux-Vallée Vézère, ou à pied le long des sentiers de randonnée. Celui qui conduit à la Côte de Jor offre un point de vue superbe sur la vallée. C'est en haut de cette même côte que les parapentistes décollent pour jouer avec les courants ascendants.





© Tita Carrey-Jasiek

Olivier Legay, sculpteur sur bois **G**

« Une terre d'origine où résiste la mémoire collective »

« J'aime me laisser guider par le mouvement des veines du bois en m'inspirant de l'univers de la forêt et des esprits. Et ici, sur cette terre d'origine qui porte la mémoire collective depuis des millénaires, j'ai le sentiment que le Périgord rural et boisé porte les mythes d'un lieu où règne l'harmonie... Saint-Léon s'y inscrit en résonance, avec une grande authenticité. Là, je suis dans mon univers, dans cette vallée de l'Homme dont il émane tant de poésie et de beauté. Depuis 30 ans, mon évolution artistique est intimement liée à ce village hors du temps et au milieu duquel la rivière s'impose comme un élément apaisant. » ♦

LA PETITE HISTOIRE

Un centre de méditation bouddhiste

Fondé en 1975, Dhagpo Kagyu Ling est un centre d'études et de méditation bouddhiste. Le siège européen de l'école Karma kagyü, l'une des quatre lignées du bouddhisme tibétain, y est établi. Véritable communauté ouverte sur le monde, le centre accueille tous ceux qui veulent découvrir la philosophie et la méditation bouddhistes. Des stages et des rencontres avec des maîtres tibétains sont proposés toute l'année. ♦



© Philippe Roy

L'ESSENTIEL

VISITES-LOISIRS

◆ Galerie

Olivier Legay

Le Bourg

Tél.: 06 86 40 23 57

www.olivier-legay-sculptures.com

Créations sur commande, stages de sculpture sur bois.

◆ Dhagpo Kagyu Ling

Domaine de Landrevie

Tél.: 05 53 50 70 75

www.dhagpo-kagyu-ling.org

◆ Aventure Plein Air

Location de canoë-kayak. 7 parcours de 4 à 30 km et randonnées de 2 à 3 jours.

Tél.: 05 53 50 67 71

www.canoeevezere.com

◆ Le Conquill

Tél.: 05 53 51 29 03

www.leconquill.fr

Ouvert de la fin mars à la fin des vacances de la Toussaint.

SE RESTAURER

◆ Le déjeuner sur l'herbe

Le Bourg

Tél.: 05 53 50 69 17

et 06 46 34 29 32.

À la carte : 10€-30€.

◆ Restaurant de la Poste

Le Bourg

Tél.: 05 53 50 73 08

Prix moyen à la carte :

28 €.

◆ L'épicerie fine

Le Bourg

Tél.: 05 53 51 97 85

7h30-12h30 et

15h30-19h,

8h-12h30

le dimanche.

CAMPING

◆ Le Paradis

Camping *****

ouvert du 26/03 au

26/10, La Rebeyrolle

Tél.: 05 53 50 72 64

www.le-paradis.fr

ÉVÈNEMENTS

◆ Marché nocturne

Marché artisanal

et gourmand avec

dégustation sur place.

Tous les jeudis soir en

juillet et août.

◆ Rando Silex

L'une des plus grandes

randonnées VTT du

département sur 20, 40

ou 60 km. Chaque 1^{er}

week-end d'octobre.

www.velosilex.com



Pour tout complément d'information

Office de tourisme

Lascaux-Dordogne et vallée Vézère

Tél.: 05 53 51 82 60

www.lascaux-dordogne.com

Mairie

Tél.: 05 53 50 73 16

www.saint-leon-sur-vezere.fr



POUR SUIVRE VOTRE CHEMIN...

PEYZAC-LE-MOUSTIER

(à 3 km)

Face à La Roque-

Sainte-Christophe, cette

avancée rocheuse qui

surplombe le village

est la plus grande cité

troglodytique fortifiée

d'Europe. C'est là que

se trouve le gisement

néandertalien éponyme

du Moustier.

THONAC (à 4 km)

Découvrez le château

de Losse, véritable

forteresse médiévale

qui abrite un logis

Renaissance et de très

beaux jardins, ainsi que

l'Espace d'interprétation

préhistorique et le parc

animalier du Thot.

SERGEAC (à 6 km)

Dans la combe du

même nom, le site

préhistorique de

Castel-Merle compte

dix abris-sous-roche.

Occupés il y a

85000 ans par l'homme

de Néandertal, ils

abritent l'une des plus

anciennes expressions

d'art pariétal en Europe.



SARLAT-LA-CANÉDA

Comment résister au charme de cette cité, parmi les plus touristiques de France ? Labellisée Ville d'Art et d'Histoire, la « capitale » du Périgord noir aux 10 000 habitants séduit le visiteur, avec ses maisons de pierre blonde Renaissance et ses marchés gourmands qui l'animent toute l'année. Sarlat possède, dit-on, la plus forte densité au monde de monuments historiques. Pas moins !



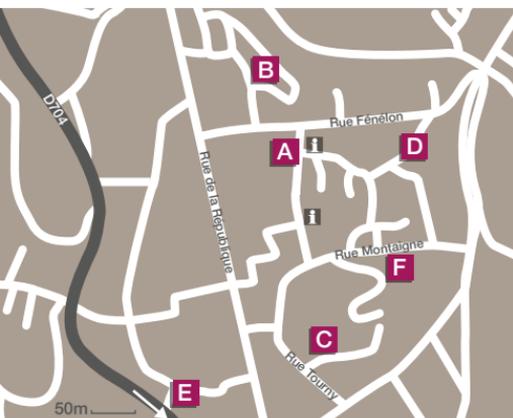


Arpenter la « ville aux cent monuments »

Située au creux d'une cuvette, Sarlat est dominée par l'imposante silhouette de la cathédrale Saint-Sacerdos de style gothique, à découvrir place du Peyrou. À proximité immédiate, la place de la Liberté **A** (ci-dessous) constitue le cœur battant de la cité, avec ses nombreux marchés qui l'animent toute l'année. Sur cette esplanade, on admire les belles arcades de l'hôtel de ville ou encore l'église Sainte-Marie, superbement reconvertie en marché couvert. Perdez-vous ensuite dans le labyrinthe des ruelles pittoresques, de la cour des Fontaines **C** à la rue des Consuls, pour admirer la monumentale abbaye Sainte-Claire, l'hôtel Plamon ou l'hôtel de Vienne, deux des plus beaux hôtels particuliers de Sarlat.



Le chef du Présidial, Patrick Lavergne, concocte une cuisine périgourdine de haute volée d'un excellent rapport qualité prix. Pour déguster les plaisirs de la table dans un décor prestigieux où sont exposées les œuvres de l'artiste Costa.



© Bertrand Rieger



L'alliance du bon et du beau

Vous pouvez vous attabler sans hésitation au Présidial **D**, géré par Manuel Da Silva Costa, installé dans une bâtisse historique du XVI^e siècle qui fut le siège de la justice royale dans la ville ! Au menu : terrine de foie gras de canard mi-cuit, confit de canard rôti au four et, en dessert, crème brûlée aux agrumes. Autre option, l'Esprit Sarlat **E**, une belle brasserie au cadre contemporain, ouverte depuis 2014. On y déguste des plats de factures classiques, entièrement faits maison.



Les trois oies des Lalanne

Au centre de la place du Marché aux Oies **B**, trône sans doute le monument le plus photographié de Sarlat. Trois oies en bronze batifolant ont été sculptées en 1991 par le couple d'artistes Claude et François-Xavier Lalanne. Un ensemble qui rappelle que cette place fut, jusque dans les années 1970, le lieu historique, à Sarlat, de la vente des volatiles et qui s'inscrit dans une longue tradition. La place est bordée par l'hôtel de Vassal et le manoir de Gisson **B**, un magnifique ensemble relié par une puissante tour.



La cathédrale Saint-Sacerdos est globalement de style gothique. Elle connut de multiples reconstructions, comme en témoigne son clocher : sa base romane est la partie la plus ancienne de l'édifice (XII^e siècle), le dernier étage date du XVII^e siècle et le beffroi bulbeux du XVIII^e siècle.



© Bertrand Hoeger



© Bertrand Hoeger

Le souvenir de La Boétie

Écrivain humaniste, poète et philosophe, Étienne de La Boétie (1530-1563), grand ami de Montaigne, est né à Sarlat dans le plus bel hôtel particulier Renaissance de la ville **D**, situé place du Peyrou et construit en 1525 (*ci-contre*). Figure parmi les plus illustres de Sarlat, ce fils d'un lieutenant du sénéchal du Périgord est resté célèbre pour son *Discours de la servitude volontaire*, considéré comme un texte fondamental de la démocratie moderne.




© Bertrand Plegier

© Bertrand Plegier

Plus près du ciel...

Construite à la fin du XIII^e siècle, désaffectée à la Révolution, l'église Sainte-Marie **A** a été reconvertie en 2000 en marché couvert par le célèbre architecte Jean Nouvel, qui a passé son enfance à Sarlat. Plus de dix ans plus tard, une fois devenu lauréat du prix Pritzker en 2008, il a aménagé dans l'ancien clocher un ascenseur panoramique vitré qui permet d'apprécier, au sommet de l'église, une vue incroyable à 360 degrés sur Sarlat, ses toits de lauze, ses maisons de pierre blonde. Une expérience inoubliable !





LA PETITE HISTOIRE



Francis Lasfargue,
conseiller municipal,
délégué au patrimoine

« La métamorphose date des années 1960 »

« Grâce à Henry de Ségogne, conseiller d'État et ami de Malraux, Sarlat a été une ville-pilote de la célèbre loi Malraux sur les secteurs sauvegardés dans les années 1960 : elle a tout simplement été la toute première ville de France à être restaurée dans le cadre de cette loi ! Sarlat était jusqu'alors une belle endormie : le crépi cachait les façades historiques et certains quartiers étaient encore totalement insalubres, presque moyenâgeux. Sa restauration a été spectaculaire tout en étant respectueuse du patrimoine. Sarlat a retrouvé toute sa beauté : c'est d'ailleurs la ville d'Europe qui passe pour avoir, au kilomètre carré, le plus grand nombre de monuments classés ! Un décor magnifique, qui a d'ailleurs attiré bien des cinéastes : une cinquantaine de films ont été tournés à Sarlat, des *Misérables* à *La Fille de d'Artagnan* en passant par *Jacquou le Croquant* ou *Les Duellistes* de Ridley Scott ! » ♦

Une étrange lanterne des morts

Derrière le chevet de la cathédrale, s'élève une intrigante tour à l'architecture romane ovoïde, surmontée d'une coupole. On la surnomme, depuis le XVII^e siècle, la « lanterne des morts » **F**. Était-ce une chapelle funéraire ? Un fanal pour guider les pèlerins ? Ou un monument élevé en l'honneur du passage de saint Bernard à Sarlat en 1147 ? Aujourd'hui, le mystère reste entier sur cet insolite monument vraisemblablement construit au XII^e siècle. ♦



© Bertrand Plegier

L'ESSENTIEL

VISITES

◆ Visite guidée de Sarlat à l'office du tourisme

Balade à pied d'1h30
avec un guide-
conférencier.
Tarif : 6 €. Réduit : 3,50 €.

◆ Ascenseur panoramique

Tél. : 05 53 31 45 42
Tarif : 4-5 € selon saison.
6-12 ans : 1 €. Gratuit
pour les moins de 6 ans.

HÔTELS - RESTAURANTS

◆ Clos La Boétie

95, avenue de Selves
Tél. : 05 53 29 44 18
Chambres 252-386 €.

◆ In Sarlat

16, rue Fénelon
Tél. : 05 53 29 44 90
À partir de 92 € la nuit.

◆ Le Renoir

2, rue Abbé-Surgier
Tél. : 05 53 59 35 98
Nuit : 82-172 €.

◆ Albizia

Prentegarde Nord
Tél. : 05 53 59 10 60
Nuit : 45-70 €.

◆ Le Présidial

6, rue Landry
Tél. : 05 53 28 92 47
Menus : 29-39 €.

◆ L'Esprit Sarlat

15, rue Gabriel-Tarde
Tél. : 05 53 28 92 50
Menus : 19,50-38,50 €.

◆ Les Jardins d'Harmonie

Place André-Malraux
Tél. : 05 53 31 06 69
Menus : 27-49 €.

◆ La Rapière

16, rue Tourny
Tél. : 05 53 59 03 13
Menus : 20-27 €.

ÉVÈNEMENTS

◆ Fête de la truffe

Chaque année, pendant
un week-end,
mi-janvier.

◆ Sarlat Fest'Oie

Chaque année, début
mars, la ville fête l'oie.
Place de la Liberté.

◆ Journées du Terroir

Deux journées dédiées
aux traditions et aux
bons produits
du Périgord noir.
1^{er} week-end de mai.

◆ La Ringueta

Fête dédiée aux jeux
traditionnels d'antan,
le dimanche de la
Pentecôte.

◆ Festival des jeux du Théâtre de Sarlat

Tél. : 05 53 31 10 83
du 18 juillet-3 août.

◆ Festival du cinéma

Chaque année
en novembre.



Pour tout
complément
d'information

Office de tourisme de Sarlat

3, rue Tourny 24200 Sarlat
Tél. : 05 53 31 45 45
www.sarlat-tourisme.com

Mairie

Place de la Liberté, 24200 Sarlat
Tél. : 05 53 31 53 31
www.sarlat.fr



POUR SUIVEZ VOTRE CHEMIN...

LA ROQUE-GAGEAC (à 9 km)

Parmi Les Plus Beaux
Villages de France,
La Roque-Gageac
s'étire le long de la
Dordogne, au pied
d'impressionnantes
falaises. Le lieu idéal
pour entamer une
balade en gabare !

PAGE 81

BEYNAC-ET-CAZENAC

(à 11 km)

Toits de lauze, façades
de pierre blonde...
Au bord de la
Dordogne, ce village
est célèbre pour son
château médiéval
qui le surplombe
spectaculièrement.

PAGE 27

CASTELNAUD-LA-CHAPELLE

(à 13 km)

Dominant la confluence
de la Dordogne et
du Céou, un saisissant
village dont les ruelles
pentues mènent à une
forteresse médiévale,
parmi les plus
impressionnantes
du Périgord.

PAGE 47



TRÉMOLAT

Ce village pourrait être une synthèse des charmes périgourdins, avec son magnifique panorama. L'écrivain André Maurois voyait en son cingle – cette boucle formée par la Dordogne – l'une des merveilles du monde.





© Philippe Roy

Courbe parfaite et petit patrimoine

200 mètres de large, 10 kilomètres de long : la Dordogne dessine à Trémolat une courbe parfaite dans la roche calcaire. Prenez les routes qui montent sur le sommet du cingle, pour voir le méandre se détacher sur la belle mosaïque de terres agricoles (*ci-dessus*). De retour au cœur du village, découvrez au détour de vos flâneries lavoirs, croix, puits et pigeonniers. À la richesse de ce petit patrimoine, ajoutez la visite des deux églises de Trémolat. Celle de Saint-Hilaire (*ci-dessous*) a été restaurée par la population du village dans les années 1950 et dispose de beaux vitraux. L'église Saint-Nicolas recèle quelques surprises (*en bas à droite*).



© Bertrand Rieger

L'élégance faite hôtellerie

Le Vieux Logis est un lieu unique tenu par Bernard Giraudel. Membre du groupe Relais & Châteaux, cet hôtel quatre étoiles est installé dans une demeure de caractère. Un univers feutré que vous apprécierez autant dans les chambres que dans les bars et salons, dans le magnifique fumoir ou la salle de billard. Sans compter le jardin, qui peut aussi vous accueillir pour un repas gastronomique étoilé au Michelin.




Toutes les audaces nautiques

Au-delà du canoë et du kayak, l'immense plan d'eau sur la Dordogne autorise toutes les activités de glisse. Encadré par l'École de ski de Trémolat, vous pourrez pratiquer le ski nautique, le wakeboard et le baby ski dès 3 ans. Inédit, le vélo nautique, sur place ou en descente sur la rivière, est une option plus paisible.



Héritage monastique

De la première église de Trémolat, datant du IX^e siècle, seules subsistent deux parties d'arc. L'église abbatiale Saint-Nicolas que vous voyez aujourd'hui – fortifiée et dotée d'une belle fresque murale de la Cène en son chœur (*ci-contre*) – a été édifiée entre 1125 et 1160. Les bâtiments monastiques, en excellent état, se visitent avec plaisir. Et si le cloître a disparu, un joli jardin demeure pour la promenade.



L'ESSENTIEL

HÔTELS - RESTAURANTS

◆ **Le Vieux Logis**
Tél. : 05 53 22 80 06
www.vieux-logis.com/fr
Relais & Châteaux
Nuit : 165-430 €. Menus : 49-110 €.

◆ **Le Bistrot de la Place**
Tél. : 05 53 22 80 69
Ambiance familiale.
Prix moyen : 21-30 €.

◆ **Les Tartines**
Le Bourg
Tous les jours.
11h30-20h
Tél. : 05 53 27 08 67

◆ **Ferme Auberge du Belvédère**
Famille Cecchetto
Rocamadou
Tél. : 05 53 22 49 01

LOISIRS

◆ **Balade botanique**
Bosredon
Tél. : 06 31 41 60 32

◆ **Base nautique de Trémolat**
Tél. Président :
06 16 13 48 29
Tél. École de ski :
06.83.03.04.07
<http://tourisme.tremolat.fr/activites.php>

ÉVÈNEMENT

◆ **Marché traditionnel**
Le mardi matin sur la place de l'église 8h-13h.



Pour tout complément d'information

Office de tourisme de Trémolat

05 53 22 89 33
Rue Bertrand-de-Born
24510 Trémolat
<http://tourisme.tremolat.fr/>

Mairie

05 53 22 80 17
Le Bourg
24510 Trémolat



POURSUIVEZ VOTRE CHEMIN...

LIMEUIL (à 6,5 km)

Village médiéval de caractère, Limeuil fait partie des Plus Beaux Villages de France depuis 1990. À la confluence de la Dordogne et de la Vézère, sur les hauteurs du village, admirez en toute quiétude un paysage à couper le souffle.

PAGE 95

ALLES-SUR-DORDOGNE

(à 12 km)

Près de ce village, deux falaises sont enjambées par un pont et les rivières se retrouvent. Un beau phénomène naturel à contempler lors des gros orages d'été. Ne pas oublier l'ensemble du petit patrimoine, croix et fontaines, qui ponctuent le paysage.

MAUZAC-ET-GRAND-CASTANG (à 13 km)

Ce village est situé sur la rive droite de la Dordogne qui forme les cingles de Trémolat et Limeuil. Sur le chemin qui y conduit, remarquez les bories, ces petits abris en pierres et toits en lauze, qui servaient aux vigneron.

VILLEFRANCHE- DU-PÉRIGORD

« Ville neuve » depuis le XIII^e siècle, cette pimpante bastide a conservé intact son charme médiéval. Labellisée Site remarquable du goût en 2015 pour sa châtaigne, elle ravit également les épicuriens.





Explorez la doyenne des bastides françaises du Périgord

Fondée en 1261 pour Alphonse de Poitiers, frère de Saint-Louis, Villefranche a conservé son plan en damier caractéristique des « villes neuves » créées dans le Sud-Ouest au Moyen-Âge. Cœur battant, la place centrale **A** séduit par ses maisons à étages et ses belles arcades des XIII^e et XIV^e siècles. Trônant sur la place, la halle (*ci-dessus*), reconstruite au XIX^e siècle et supportée par de puissantes colonnes de pierre, abrite des mesures à grains. Cherchez-les ! Elles rappellent que Villefranche, aux confins du Périgord, du Quercy et de l'Agenais, était un grand carrefour agricole et marchand. Quant à l'église néo-romane Notre-Dame-de-l'Assomption **B** (*à droite*), elle a été dessinée en 1864 par Paul Abadie, l'architecte du Sacré-Cœur de Paris.





© Jean-Marc Barrière



© iStock

Les richesses du terroir dans l'assiette

Pour goûter à l'essence même du terroir périgourdin, attablez-vous à la Petite Auberge **C**, à l'extérieur du village. Sa délicieuse terrasse ombragée est un havre de paix ! Autre coup de cœur : La Bastide **D**, hôtel-restaurant installé dans une vénérable maison de pierre. Au menu, cèpes et châtaignes, bien sûr, et bien d'autres produits régionaux de saison qui stimuleront vos papilles !



© Lac Phot

Goûtez la dolce vita périgourdine

Prenez le temps : sirotez au printemps un verre en terrasse sous les arcades de la place centrale, écoutez en été un jour de marché les intonations chantantes des producteurs de cèpes, ou humez, à l'automne, l'odeur des marrons grillés... Pour la poésie, nous vous conseillons aussi les mots de Serge Vigouroux, amoureux de son Périgord natal. Au sein de son domaine de Rapatel **E**, il vous fera visiter sa splendide châtaigneraie (*ci-dessus*) et son vieux moulin à meules où la récolte est transformée, tandis que sa femme, Camille, concoctera des mignardises salées ou sucrées – à base de châtaigne, bien sûr.



© Bertrand Hege



© Albert



Les Vigouroux, castanéculteurs

« *Se promener parmi les châtaigneraies, ça ressource !* »

« Découvrir Villefranche est un pur moment d'authenticité tant le village a été bien préservé. La cité a conservé une belle maison des Consuls ainsi que ses andrones, ces petits passages entre les maisons conçus pour éviter la propagation des incendies. Autour du village, s'étendent de magnifiques forêts de châtaigniers, pour une balade anti-stress ! Les châtaigniers se sont épanouis ici car les sols sont acides, filtrants, riches en fer. L'arbre à pain, comme on l'appelait, a nourri dans la région bien des hommes depuis l'époque gallo-romaine. Riche de ce savoir-faire millénaire, nous cultivons plusieurs hectares de châtaigniers, dont les fruits nous permettent d'élaborer de A à Z des produits bio... » ♦

LA PETITE HISTOIRE

Un label unique dans le Périgord

Villefranche est la première commune de Dordogne à obtenir le label « Site remarquable du goût » des ministères de la Culture, du Tourisme, de l'Environnement et de l'Agriculture. Les randonnées gourmandes, organisées à partir du printemps, vous permettront de tester par vous-mêmes. Onze kilomètres à pied, au départ du village, pour déguster châtaignes et foie gras chez les producteurs locaux ! ♦



L'ESSENTIEL

VISITES

◆ **Domaine de Rapatel**

En sortant du village, prendre la D660 vers Frayssinet-le-Gélat
Tél. : 05 53 30 44 05
www.chataigneduperigord.fr

Tlj sauf lundi de 14h à 18h - 2,50€ hors achat en boutique.

◆ **Maison de la Châtaigne**

Rue Notre-Dame
Tél. : 05 53 29 98 37
Gratuit. Oct-mai : lun-ven 9h-17h, sam 9h-16h. Juin et sept : lun-ven 9h-17h45, sam-dim 9h-16h. Juil-août : lun-ven 9h-18h45, sam-dim 10h-17h.

HÔTELS-RESTAURANTS

◆ **La Petite Auberge**

Les Peyroulières
Tél. : 05 53 29 91 01
www.la-petite-auberge.com
Nuit 50-55 €. Formule déj 14,50 €. Menus 38 €.

◆ **La Bastide**

Route de Cahors
Tél. : 05 53 30 22 67
www.hotellabastide.fr
Nuit 75-95 €. Formule déj. 18,50 €, menus 24 €-60 €.

ÉVÈNEMENTS

◆ **Marché hebdomadaire**

le samedi matin autour de la halle.

◆ **Marché des producteurs de pays**

les mardis de juil-août à partir de 18h30 sous la halle et dans le centre.

◆ **Marché aux cèpes**
Uniquement en période de pousse (pas avant juin, jusqu'aux premières gelées)
Tous les jours à partir de 15h, sous la halle.

◆ **Fête de la châtaigne et du cèpe**

Un des derniers week-ends d'octobre.



Pour tout complément d'information

Office de tourisme du pays des Châtaigniers

Rue Notre-Dame, 24550 Villefranche-du-Périgord Tél. : 05 53 29 98 37
www.lepaysduchataignier.com

Mairie

Le Bourg Tél. : 05 53 29 91 44
www.villefrancheduperigord.fr



POUR SUIVRE VOTRE CHEMIN...

MONPAZIER (à 20 km)

Pour découvrir une autre bastide, fondée par les Anglais cette fois, en 1284. Sa place des Cornières constitue l'un des plus beaux ensembles architecturaux du Sud-Ouest.

PAGE 107

BELVÈS (à 20 km)

Au sommet d'un éperon rocheux, ce village fortifié s'orchestre autour de sa superbe halle du XV^e siècle. Ses cluzeaux, surprenants vestiges d'habitations troglodytiques, raviront petits et grands.

PAGE 21

BEAUMONT-DU-PÉRIGORD

(à 35 km)

Pour vous laisser surprendre par son imposante église fortifiée des XIII^e et XIV^e siècles. Un chef-d'œuvre gothique au cœur d'une autre bastide anglaise.

PAGE 15

LES PRINCIPAUX CONTRIBUTEURS

LES AUTEURS



© DR

Titia Carrizey-Jasick

Périgourdine d'adoption – par passion pour la culture locale –, cette journaliste de *Sud-Ouest* sillonne la Dordogne avec une insatiable curiosité. Elle collabore également à différents magazines régionaux.



© DR

Hugues Derouard

Rédacteur freelance, il explore la France pour la presse magazine et pour des guides de voyage. Il a sillonné le Périgord de long en large pour le mensuel *Détours en France*.



© DR

Valérie Hubert-Cassant

Journaliste et documentariste vidéo depuis dix ans, cette Bergeracoise se passionne pour le Moyen-Âge et la viticulture.

LES PHOTOGRAPHES



© Jean-Marc Barrère

Jean-Marc Barrère

Après des études scientifiques, il renonce assez vite à l'enseignement pour se consacrer à la photographie. Installé dans le sud-ouest de la France, il réalise des reportages pour la presse et les entreprises.



© Bertrand Rieger

Bertrand Rieger

Initialement photographe de studio, son avidité de découvertes l'a conduit hors de ses murs pour sillonner le monde et en capturer la beauté humaine et géographique. Il collabore notamment avec le magazine *Détours en France* depuis plus de vingt ans.



© Mathilde Parquet

Philippe Roy

Installé en Gironde, d'où il est originaire, il est spécialisé dans la photographie viticole et de tourisme. Ses photos illustrent de nombreux articles de presse et de livres. Il travaille régulièrement pour le magazine *Détours en France*.

Éditeur Uni-éditions SAS

Directrice de la publication : Véronique Faujour
Siège social : 22, rue Letellier, 75739 Paris Cedex 15
Tél : 01 43 23 45 72

Actionnaire : Crédit Agricole SA

Ce guide a été réalisé par l'agence Uni médias & solutions – 01 43 23 17 97

Directrice : Christine Seguin
Conception éditoriale : Chloé Le Pape-Varnier
Suivi de production : Brigitte Alberola
Conception graphique : Laurent Villemont
Maquette : William Girault, Camille Rochette, Justine Savinel
Secrétariat de rédaction : Anne Delyon, Philippe François
Traduction pour la version anglaise : Susan Mc Crann

Ce guide a été réalisé en collaboration avec le Crédit Agricole Charente Périgord.

Filière tourisme : Chantal Lacombe et Anne Roger
Service communication : Alexandre Le Boul'h

**Avec nos remerciements envers les maires
et les offices de tourisme des villages du Périgord.**

Photo de couverture : Château de Castelnaud-la-Chapelle et vue sur Beynac © Bertrand Rieger

Imprimeur : Aubin imprimeur – Chemin des Deux-Croix – CS 70005 – 86240 Ligugé

N° I.S.B.N. : 979-10-90541-85-6

Achevé d'imprimer et dépôt légal : avril 2016





Le Périgord par le menu...
car c'est bien un menu des
plus variés que vous propose
ce guide. Au programme,
24 + 1 villages soigneusement
sélectionnés parmi les plus
beaux trésors du Périgord.
Un ouvrage à déguster sans
modération.

**BALADES, DÉGUSTATIONS,
PLANS DE VILLAGES,
FIGURES LOCALES
ET ANECDOTES**